



# ЕССЕНТУКСКАЯ ПАНОРАМА

№ 35

(1573)

8 сентября  
2022 г.

16+

Пресс-служба администрации города: [ok.ru/pressadmin.essentuki](https://ok.ru/pressadmin.essentuki)  
[vk.com/essentuki.pressa](https://vk.com/essentuki.pressa)  
[pressess](https://t.me/pressess)

ГОРОДСКАЯ ОБЩЕСТВЕННО-ПОЛИТИЧЕСКАЯ ГАЗЕТА / выходит с 29 апреля 1992 года



## Стартовала вакцинация от гриппа

Массовая иммунизация эссентучан проводится в кабинете № 314.

Стр. 2



## Первый спортивный — наш!

В Эссентуках открылся специализированный класс.

Стр. 4



## Эссентучане написали «Диктант Победы»

К акции присоединилось почти семьсот жителей курорта.

Стр. 20

## ГУБЕРНСКИЕ ВЕСТИ

### 220-летие КМВ станет общим праздником



Губернатор СК Владимир Владимиров провел рабочее совещание, посвященное подготовке к празднованию 220-летия курортов Кавказских Минеральных Вод, которое состоится в 2023 году. В нем приняли участие члены краевого кабмина, руководители министерств и ведомств, главы территорий.

— Дата большая, знаковая — праздник не только городов-курортов, но и других территорий. Это надо учитывать при планировании приуроченных к юбилею событий, — отметил Владимир Владимиров.

Обсужден проект концепции юбилея, мероприятия которого должны стартовать в январе и продолжаться весь год. Ожидается, что его кульминацией станет открытие высокого курортного сезона.

Формируется программа крупных событийных мероприятий.

Концепция праздника должна быть окончательно оформлена в течение осени этого года. Работа над ней продолжается при участии краевых министерств и территорий.

Отметим, что история знаменитых ставропольских курортов — Кавказских Минеральных Вод — берет начало с 1803 года, когда был подписан рескрипт императора Александра Первого о признании государственного значения Кавказских Минеральных Вод и необходимости их устройства.

Подготовила Анна БЕЛОУСОВА по материалам Управления пресс-службы губернатора СК

## ГЛАВНАЯ ТЕМА

# В Эссентуках почтили память погибших в терактах

Ежегодно 3 сентября в России отмечается День солидарности в борьбе с терроризмом. Утро субботы началось с проведения траурной панихиды в Пантелеимоновском храме.

Затем горожане переместились в Парк Победы на памятный митинг — это были представители администрации, казачества, духовенства и общественных организаций, военные, медики, педагоги, школьники и многие другие.



Дату 3 сентября выбрали, приурочив к страшным событиям в Беслане в 2004 году. Тогда на протяжении трех дней террористы удерживали в заложниках детей и взрослых в школе № 1, в результате этого беспрецедентного по своей жестокости теракта погибли более 300 человек.

— Сегодня мы вспоминаем самую страшную страницу новейшей истории. Нет в России человека, который бы не пропустил через себя те страшные дни в Беслане. Сколько бы ни прошло лет со дня трагедии, говорить об этом всегда трудно и горько. Это скорбь без срока давности, — обратился к собравшимся глава города Эссентуки Александр Некристов. — Это безутешное горе родителей, потерявших самое дорогое — своих детей. Это слезы и боль детей, которые остались сиротами. Это страшные воспоминания тех, кто смог выжить, кто выносил на руках заложников из школы и собой защищал от террористов. Это навсегда останется нашей общей болью.



До глубины души потрясают события, связанные с гибелью невинных людей от рук террористов. В этот день вспоминают погибших не только в Северной Осетии. Жители нашего региона не понаслышке знают, какой болью отзываются такие события — взрывы в электричках в сентябре и декабре 2003 года, на рынке в Минеральных Водах в марте 2001 года и другие.

В знак солидарности на городском озере в этот день провели заплыв клуба любителей зимнего плавания «Нам нужен мир!». Он начался с минуты молчания по погибшим. После заплыва сотрудники МАУК «Аттракцион» вручили участникам мероприятия тематические календари.

А на площади перед Детской школой искусств состоялся десант памяти «Капля жизни», призывающий символически поделиться водой с теми, кого уже с нами нет. Каждый из участников памятного мероприятия, подойдя к чаше с водой, зачерпывал воду в ладони и с пожеланием светлой памяти всем безвинно погибшим «напоил» чистой водой цветы, которые посадили на территории Детской школы искусств.

Такими способами эссентучане выразили протест против терроризма, надежду на то, что люди мира смогут не допустить разрастания этого преступного безумия. Мы выбираем будущее, в котором мы и наши последующие поколения будут жить в мире без терроризма.

Валерия ПЕТРОВА  
Фото Виктора ВОЕВОДИНА

ВЫБОРЫ-2022



**11**  
СЕНТЯБРЯ  
ВЫБОРЫ ДЕПУТАТОВ  
ДУМЫ ГОРОДА  
ЕССЕНТУКИ

**Эдгар ТИТОЯН**  **НАШ ВЫБОР!** ОКРУГ №5

Материал размещен кандидатом в депутаты Думы города Ессентуки по одномандатному избирательному округу №5 Титояном Эдгаром Артавазовичем. Публикуется на безвозмездной основе по результатам жеребьевки.

ВАШЕ ЗДОРОВЬЕ!

## Стартовала вакцинация от гриппа



В Ессентукскую городскую поликлинику поступила первая партия вакцины от гриппа для сезонной иммунизации населения курорта.

Врач аллерголог-иммунолог Евгения Георгиевна Сенченко принимает в понедельник и четверг с 12.00 до 18.00, вторник, среда и пятница с 8.00 до 16.00. Записаться заранее можно по телефону контакт-центра 8 (87934) 3-67-57 или пройти в день обращения в порядке очереди.

Массовая предсезонная иммунизация против гриппа проводится в кабинете № 314: понедельник — пятница с 8.00 до 16.00.

Также медики напоминают о средствах индивидуальной защиты, которые достаточно эффективны от вирусных инфекций. Грипп очень легко передается от человека к человеку воздушно-капельным путем, когда больной человек кашляет, чихает или просто разговаривает. Кроме того, профилактикой заболевания считаются социальное дистанцирование, частое мытье рук, использование санитайзеров.

**Валерия ПЕТРОВА**  
Фото из архива редакции

Речь идет о препаратах «Совигрипп» и «Ультрикс Квадри» в количестве 14500 и 700 доз соответственно.

— Ежегодно вакцина выпускается с актуальными штаммами гриппа. В этом сезоне ожидается максимальный подъем заболеваемости гриппом за последние три года, и вакцинация по-прежнему является наилучшим средством против вспышки заболевания. Для того чтобы организм успел сформировать иммунный ответ, вакцинироваться необходимо в осенние месяцы, — прокомментировала и.о. главврача ГБУЗ СК «Ессентукская городская поликлиника» Инга Хугаева.

Администрация поликлиники также просит обратить внимание, что предварительно необходимы консультации и дальнейшие направления терапевта и аллерголога.

## Ессентучан приглашают принять участие в голосовании

11 сентября в единый день голосования на территории города Ессентуки пройдут дополнительные выборы в депутаты городской Думы шестого созыва по первому, пятому и девятому одномандатным избирательным округам.



Численность избирателей, которые имеют право принять участие в выборах, составляет более 14 тыс. человек.

Как сообщает Территориальная избирательная комиссия города Ессентуки, принять участие в досрочном голосовании на дополнительных выборах депутатов городской Думы шестого созыва по одномандатным избирательным округам № 1, 5 и 9, назначенных на 11 сентября 2022 г., смогут избиратели, зарегистрированные по месту жительства в пределах одномандатных избирательных округов № 1, 5 и 9 в участковых избирательных комиссиях № 381, 382, 395, 396, 401, 402, с 1 по 10 сентября 2022 г. Адреса, режим работы и телефоны УИКов размещены в газете «Ессентукская панорама» (№ 34 (1572) от 1 сентября 2022 г., стр. 6).

Принять участие в досрочном голосовании могут избиратели, которые в день голосования не смогут принять участие

в нем по уважительной причине (отпуск, командировка, режим трудовой и учебной деятельности, выполнение государственных и общественных обязанностей, состояние здоровья и иные уважительные причины).

Особое значение уделяется реализации комплекса мер антитеррористической безопасности объектов проведения выборов, предупреждению возможных попыток совершения террористических актов, экстремистских акций. Помещения для голосования оснащены технологическим оборудованием в соответствии с нормативами, предусмотренными ЦИК России, средствами пожарной защиты, имеют паспорта безопасности и постоянную круглосуточную охрану объекта. Кроме того, на всех УИКах во время голосования будут соблюдены меры эпидемиологической защиты.

Соб. инф.  
Фото Виктора ВОЕВОДИНА

## ДОШКОЛЬНОЕ ВОСПИТАНИЕ

### Новые ориентиры

Руководители дошкольных учреждений города Ессентуки посетили всероссийский форум для педагогов.

Всероссийский форум в Ростове проводился 25 и 26 августа в рамках проекта «Дошкольное воспитание: новые ориентиры для педагогов и родителей», реализуемого при поддержке Фонда президентских грантов.

В основе работы форума были обмен опытом, общение и точное понимание единых векторов развития дошкольного воспитания. Своими наработками поделились лучшие дошкольные учреждения Ростова-на-Дону. Для участников форума проводились экскурсии по лучшим детским садам, руководители и воспитатели со всей страны знакомились с опытом работы и устройством учреждений, посеща-



ли мастер-классы, тренинги от ведущих экспертов в сфере дошкольного образования. Ессентукскую делегацию составили (на фото) Юлия Фрейлина, Галина Волощенко, Лариса Усс, Светлана Месицова.

Подготовила Анна БЕЛОУСОВА

# Программа телевидения с 12 по 18 сентября

**1 ПЕРВЫЙ**

РОССИЯ **1** РОССИЯ

**1ТВ** НТВ

РОССИЯ **17** КУЛЬТУРА

ЦЕНТР **1** ТВ-ЦЕНТР

**РЕН** РЕН ТВ

**СТС** СТС

**НТН** НТН

**ДОМАШНИЙ**

За изменения в программе редакция ответственности не несет

## Понедельник, 12 сентября

05.00 ТЕЛЕКАНАЛ «ДВОРНОЕ УТРО»	05.00, 09.30 УТРО РОССИИ	04.55 Т/С «УЛИЦЫ РАЗВИТЫХ ФОНАРЕЙ». 16+	06.30, 07.00, 07.30, 08.25, 10.00, 15.00, 19.30, 23.30 НОВОСТИ КУЛЬТУРЫ	06.00 «НАСТРОЕНИЕ» 08.15 Д/Ф «ЛУЧШИЕ ПРОЕКТЫ МОСКВЫ». 16+	05.00 «ТЕРРИТОРИЯ ЗАБЛУЖДЕНИЙ». 16+	06.00 ЕРАЛАШ. 0+	07.00 М/С «ПРИКЛЮЧЕНИЯ ПЕТИ И ВОЛКА». 12+	06.30, 06.00 ПО ДЕЛАМ НЕСОВЕРШЕННОЛЕТНИХ. 16+
09.00, 12.00, 15.00 НОВОСТИ (С СУБТИТРАМИ)	09.00, 14.30, 21.05 ВЕСТИ. МЕСТНОЕ ВРЕМЯ	06.30 «УТРО. САМОЕ ЛУЧШЕЕ». 16+	07.05 Д/С «АНЕКСИЙ КОУЧЕР» 07.35 ЧЕРНЫЕ ДАРЫ. БЕЛЛЕ ПЯТНА	08.50 Х/Ф «ТРИ В ОДНОМ». 12+	06.00, 18.00 «САМЫЕ ШОКИРУЮЩИЕ ГИПОТЕЗЫ». 16+	06.05 М/С «ТРИ КОТА». 0+	09.00, 09.30, 10.00, 10.30, 11.00, 11.30, 12.00, 12.30, 13.00, 13.30, 14.00, 14.30 Т/С «УНИВЕРС НАОВА ОБЩАГА». 16+	09.20, 03.30 ДАВАЙ РАЗВЕДЕМСЯ! 16+
09.20 ПРЕМЬЕРА «АНТИФЕЙК». 16+	11.00, 14.00, 17.00, 20.00 ВЕСТИ	08.00, 10.00, 13.00, 16.00, 19.00, 23.35 «СЕГОДНЯ»	08.30 ТЕАТРАЛЬНАЯ ЛЕГОЛЕСЬ КИНО	10.40, 04.40 Д/Ф «СЕМЕН АЛЫТОВ». 12+	07.00 М/С «ПРИКЛЮЧЕНИЯ ВУДИ И ЕГО ДРУЗЕЙ». 0+	06.15 М/С «ДРАКОНЫ. ГОНКИ ПО КРАЮ». 6+	15.00, 15.30, 16.00, 16.30, 17.00, 17.30, 18.00, 18.30 Т/С «САШТАНЬ». 16+	10.20, 01.50 ТЕСТ НА ОТЛОВОСТВО. 16+
10.00 «ЖИТЬ ЗДОРОВО!» 16+	11.30, 17.30 «60 МИНУТ». 12+	08.25, 10.35 Т/С «МОРСКИЕ РОДИНЫ». 16+	09.05, 16.50 Т/С «СОВИЯ»	11.30, 14.30, 17.50, 22.00 СОБЫТИЯ	10.25 Х/Ф «КОЛЬЦО ДРАКОНА». 12+	07.00 М/С «ПРИКЛЮЧЕНИЯ ВУДИ И ЕГО ДРУЗЕЙ». 0+	19.00, 19.30, 20.00, 20.30 Т/С «РЕАЛЬНЫЕ ПАЦАНЫ». 16+	12.30, 00.55 Д/С «ПОНЯТЬ. ПРОСИТЬ». 16+
10.45, 12.15, 15.15, 18.20, 23.45, 03.05 ИНФОРМАЦИОННЫЙ КАНАЛ. 16+	12.20 ВЕЧЕР С ВЛАДИМИРОМ СОЛОВЬЕВЫМ. 12+	14.00 «МЕСТО ВСТРЕЧИ» 16.45 «ЗА ГРАНЬЮ». 16+	11.10, 23.50 ХХ ВЕК	13.40, 05.25 «МОИ ГЕРОИ». 12+	12.10 Х/Ф «ПЕРСИ ДЖЕКСОН И ПОХИТИТЕЛЬ МОЛНИЙ». 12+	16.40, 19.00, 19.30 Т/С «КЛАССНАЯ КАТЯ». 16+	22.00 Х/Ф «КОНГ-ОСТРОВ ЧЕРЕДА». 16+	14.00, 00.25 Д/С «ВЕРНУ ЛЮБИМОГО». 16+
18.00 ВЕЧЕРНИЕ НОВОСТИ (С СУБТИТРАМИ)	22.20 ВЕЧЕР С ВЛАДИМИРОМ СОЛОВЬЕВЫМ. 12+	14.00 «МЕСТО ВСТРЕЧИ» 16.45 «ЗА ГРАНЬЮ». 16+	12.05 Д/Ф «ФЕОДАН В КАМНЕ»	14.50 ГОРОД НОВОСТЕЙ	14.40 Х/Ф «ПЕРСИ ДЖЕКСОН И МОРЕ ЧУДОВИЩ». 6+	07.00 М/С «ПРИКЛЮЧЕНИЯ ПЕТИ И ВОЛКА». 12+	00.15 Х/Ф «ПОСЛЕДНИЙ САМУРАЙ». 16+	15.10 Т/С «ВОЗВРАЩЕНИЕ». 16+
21.00 «ВРЕМЯ ЗАПАДНЯ». 16+	01.00 Т/С «МОРГОВОВА». 16+	20.00 Т/С «КАНЦЛЕРСКАЯ КРЫСА. БОЛЬШОЙ ПЕРЕДЕЛ». 16+	13.35 ЛИНЯЯ ЖИЗНИ	15.05, 03.10 Х/Ф «ОХОТНИЦА». 12+	12.00, 16.00, 19.00	07.00 М/С «ПРИКЛЮЧЕНИЯ ПЕТИ И ВОЛКА». 12+	02.55 «ТЫ ТОП-МОДЕЛЬ НА ТНТ». 16+	19.00 Х/Ф «УРОКИ СЧАСТЬЯ». 16+
21.45 Т/С «МОСТАЗ. ДЕЛО №8: ЗАПАДНЯ». 16+	02.50 Т/С «СРОЧНО В НОМЕР». 16+	21.40 Т/С «РИКОШЕТ». 16+	14.30, 02.30 ПОЕДИ В ЦАРСКОЕ СЕЛО	16.55 Д/Ф «АКТЕРСКИЕ ДРАМЫ. ЖИЗНЬ ВО ИМЯ КУМИРА». 12+	17.00, 02.55 «ТАЙНЫ ЧАПМАН». 16+	06.00 ЕРАЛАШ. 0+	03.00 «ИМПРОВИЗАЦИЯ». 16+	19.00 Х/Ф «ИДЕАЛЬНЫЙ ВЫБОР». 16+
22.45 «БОЛЬШАЯ ИГРА». 16+	02.50 Т/С «СРОЧНО В НОМЕР». 16+	21.40 Т/С «РИКОШЕТ». 16+	15.05 ГОРБОСТИ. ПОДРОБНО. КИНО	19.45 ПЛАНОВА РОЛЬ	00.45 Д/Ф «БИТВА ЗА НАСЛЕДСТВО». 12+	06.15 М/С «ДРАКОНЫ. ГОНКИ ПО КРАЮ». 6+	04.35 «СОМЕДУ БАТТИ». 16+	04.35 Т/С «ЖЕНСКАЯ КОНСУЛЬТАЦИЯ». 16+
03.00 НОВОСТИ		00.00 Д/Ф «РУССКИЙ РАКСОЛ». 16+	16.35 Д/С «ЗАБЫТОЕ РЕМЕСЛО»	20.35 «СПОКОЙНОЙ НОЧИ, МАЛЫШИ!»	02.45 «ОСТОРОЖНО, МОШЕННИКИ!» 16+	03.15 «6 КАДРОВ». 16+	06.10 «ОДНАЖДЫ В РОССИИ. СПЕЦДАЙДЖЕСТ». 16+	

## Вторник, 13 сентября

05.00 ТЕЛЕКАНАЛ «ДВОРНОЕ УТРО»	05.00, 09.30 УТРО РОССИИ	04.55 Т/С «УЛИЦЫ РАЗВИТЫХ ФОНАРЕЙ». 16+	06.30, 07.00, 07.30, 08.25, 10.00, 15.00, 19.30, 23.30 НОВОСТИ КУЛЬТУРЫ	08.15 «НАСТРОЕНИЕ» 08.45 Х/Ф «ТРИ В ОДНОМ». 12+	05.00, 04.30 «ТЕРРИТОРИЯ ЗАБЛУЖДЕНИЙ». 16+	06.00 ЕРАЛАШ. 0+	07.00 М/С «ПРИКЛЮЧЕНИЯ ПЕТИ И ВОЛКА». 12+	06.30, 05.45 ПО ДЕЛАМ НЕСОВЕРШЕННОЛЕТНИХ. 16+
09.00, 12.00, 15.00 НОВОСТИ (С СУБТИТРАМИ)	09.00, 14.30, 21.05 ВЕСТИ. МЕСТНОЕ ВРЕМЯ	06.30 «УТРО. САМОЕ ЛУЧШЕЕ». 16+	07.35, 17.45, 00.45 Д/Ф «ТОМАС КРОМВЕЛЬ - РЕФОРМАТОР НА СЛУЖБЕ У ПОДРОБ»	10.40, 04.45 Д/Ф «ИТАЛИЯ БЕНОВХОСТИКОВА». 12+	06.00, 18.00, 02.05 «САМЫЕ ШОКИРУЮЩИЕ ГИПОТЕЗЫ». 16+	06.05 М/С «ТРИ КОТА». 0+	09.00, 09.30, 10.00, 10.30, 11.00, 11.30, 12.00, 12.30, 13.00, 13.30, 14.00, 14.30 Т/С «УНИВЕРС НАОВА ОБЩАГА». 16+	09.20, 03.45 ДАВАЙ РАЗВЕДЕМСЯ! 16+
09.20 ПРЕМЬЕРА «АНТИФЕЙК». 16+	11.00, 14.00, 17.00, 20.00 ВЕСТИ	08.00, 10.00, 13.00, 16.00, 19.00, 23.35 «СЕГОДНЯ»	08.30 ТЕАТРАЛЬНАЯ ЛЕГОЛЕСЬ КИНО РОЖДЕНИЯ АЛЫ ПOKPOBCKOИ	11.50 Т/С «ПРАКТИКА-2». 12+	07.00 М/С «ПРИКЛЮЧЕНИЯ ВУДИ И ЕГО ДРУЗЕЙ». 0+	06.15 М/С «ДРАКОНЫ. ГОНКИ ПО КРАЮ». 6+	15.00, 15.30, 16.00, 16.30, 17.00, 17.30, 18.00, 18.30 Т/С «САШТАНЬ». 16+	10.20, 02.05 ТЕСТ НА ОТЛОВОСТВО. 16+
10.00 «ЖИТЬ ЗДОРОВО!» 16+	11.30, 17.30 «60 МИНУТ». 12+	08.25, 10.35 Т/С «МОРСКИЕ ДЬВЯВОЛЫ. РУБЕЖИ РОДИНЫ». 16+	09.05, 16.50 Т/С «СОВИЯ»	13.40, 05.20 «МОИ ГЕРОИ». 12+	08.30 «С БОДРЫМ УТРОМ!» 16+	07.00 М/С «ПРИКЛЮЧЕНИЯ ВУДИ И ЕГО ДРУЗЕЙ». 0+	19.00, 19.30, 20.00, 20.30 Т/С «РЕАЛЬНЫЕ ПАЦАНЫ». 16+	12.30, 01.10 Д/С «ПОНЯТЬ. ПРОСИТЬ». 16+
10.45, 12.15, 15.15, 18.20, 23.45, 03.05 ИНФОРМАЦИОННЫЙ КАНАЛ. 16+	12.20 ВЕЧЕР С ВЛАДИМИРОМ СОЛОВЬЕВЫМ. 12+	14.00 «МЕСТО ВСТРЕЧИ» 16.45 «ЗА ГРАНЬЮ». 16+	10.15 «НАБЛЮДАТЕЛЬ»	14.50 ГОРОД НОВОСТЕЙ	09.00, 15.00 «ЭКСКЕРЧЕННЫЕ СПИСКИ». 16+	06.00 ЕРАЛАШ. 0+	22.00 Х/Ф «ЧЕЛОВЕК-ПАУК-3. ВРАГ В ОТРАЖЕНИИ». 12+	14.05, 00.05 Д/С «ЗНАХАРКА». 16+
18.00 ВЕЧЕРНИЕ НОВОСТИ (С СУБТИТРАМИ)	22.20 ВЕЧЕР С ВЛАДИМИРОМ СОЛОВЬЕВЫМ. 12+	14.00 «МЕСТО ВСТРЕЧИ» 16.45 «ЗА ГРАНЬЮ». 16+	11.10, 23.50 ХХ ВЕК	15.05, 03.10 Х/Ф «ОХОТНИЦА». 12+	17.00, 03.45 «ТАЙНЫ ЧАПМАН». 16+	07.00 М/С «ПРИКЛЮЧЕНИЯ ПЕТИ И ВОЛКА». 12+	00.00 Х/Ф «ВТОРЖЕНИЕ». 16+	15.10 Т/С «ВОЗВРАЩЕНИЕ». 16+
21.00 «ВРЕМЯ ЗАПАДНЯ». 16+	01.00 Т/С «МОРГОВОВА». 16+	20.00 Т/С «КАНЦЛЕРСКАЯ КРЫСА. БОЛЬШОЙ ПЕРЕДЕЛ». 16+	12.05 Д/Ф «ФЕОДАН В КАМНЕ»	16.55 Д/Ф «АКТЕРСКИЕ ДРАМЫ. ЖИЗНЬ ВО ИМЯ КУМИРА». 12+	15.00 «СОБЫТИЯ 25-И ЧАС»	06.05 М/С «ТРИ КОТА». 0+	01.50 «ТЫ ТОП-МОДЕЛЬ НА ТНТ». 16+	19.00 Х/Ф «КАК ВЫЙТИ ЗАМУЖ ЗА САНТЕННИКА». 16+
21.45 Т/С «МОСТАЗ. ДЕЛО №8: ЗАПАДНЯ». 16+	01.00 Т/С «МОРГОВОВА». 16+	21.40 Т/С «РИКОШЕТ». 16+	13.35 ЛИНЯЯ ЖИЗНИ	18.40, 01.40 «МЫСЛИ МАГМАЕВУ ПОСВЯЩАЕТСЯ. «МОИ ЛЮБИМЫЕ МЕЛОДИИ». ПОЕТ МУСЛИМ МАГМАЕВ. ЧАСТЬ 2-Я. ЗАПИСЬ 1986 ГОДА	00.45 Д/Ф «БИТВА ЗА НАСЛЕДСТВО». 12+	06.15 М/С «ДРАКОНЫ. ГОНКИ ПО КРАЮ». 6+	03.00 «ИМПРОВИЗАЦИЯ». 16+	04.35 Т/С «ЖЕНСКАЯ КОНСУЛЬТАЦИЯ». 16+
22.45 «БОЛЬШАЯ ИГРА». 16+	02.50 Т/С «СРОЧНО В НОМЕР». 16+	21.40 Т/С «РИКОШЕТ». 16+	14.30, 02.30 ПОЕДИ В ЦАРСКОЕ СЕЛО	19.45 ПЛАНОВА РОЛЬ	02.45 «ОСТОРОЖНО, МОШЕННИКИ!» 16+	03.15 «6 КАДРОВ». 16+	06.40 «ОДНАЖДЫ В РОССИИ. СПЕЦДАЙДЖЕСТ». 16+	
03.00 НОВОСТИ		00.00 Д/Ф «РУССКИЙ РАКСОЛ». 16+	15.05 ГОРБОСТИ. ПОДРОБНО. КНИГИ	20.35 «СПОКОЙНОЙ НОЧИ, МАЛЫШИ!»		07.00 М/С «ПРИКЛЮЧЕНИЯ ПЕТИ И ВОЛКА». 12+	09.00, 09.30, 10.00, 10.30, 11.00, 11.30, 12.00, 12.30, 13.00, 13.30, 14.00, 14.30 Т/С «УНИВЕРС НАОВА ОБЩАГА». 16+	

## Среда, 14 сентября

05.00 ТЕЛЕКАНАЛ «ДВОРНОЕ УТРО»	05.00, 09.30 УТРО РОССИИ	04.55 Т/С «УЛИЦЫ РАЗВИТЫХ ФОНАРЕЙ». 16+	06.30, 07.00, 07.30, 08.25, 10.00, 15.00, 19.30, 23.30 НОВОСТИ КУЛЬТУРЫ	08.15 «НАСТРОЕНИЕ» 08.45 Х/Ф «ТРИ В ОДНОМ». 12+	05.00, 04.45 «ДОКУМЕНТАЛЬНЫЙ ПРОЕКТ». 16+	06.00 ЕРАЛАШ. 0+	07.00 М/С «ПРИКЛЮЧЕНИЯ ПЕТИ И ВОЛКА». 12+	06.30, 05.45 ПО ДЕЛАМ НЕСОВЕРШЕННОЛЕТНИХ. 16+
09.00, 12.00, 15.00 НОВОСТИ (С СУБТИТРАМИ)	09.00, 14.30, 21.05 ВЕСТИ. МЕСТНОЕ ВРЕМЯ	06.30 «УТРО. САМОЕ ЛУЧШЕЕ». 16+	07.35, 17.45, 00.45 Д/Ф «ТОМАС КРОМВЕЛЬ - РЕФОРМАТОР НА СЛУЖБЕ У ПОДРОБ»	10.40, 04.45 Д/Ф «ИТАЛИЯ БЕНОВХОСТИКОВА». 12+	06.00, 18.00, 02.20 «САМЫЕ ШОКИРУЮЩИЕ ГИПОТЕЗЫ». 16+	06.05 М/С «ТРИ КОТА». 0+	09.00, 09.30, 10.00, 10.30, 11.00, 11.30, 12.00, 12.30, 13.00, 13.30, 14.00, 14.30 Т/С «УНИВЕРС НАОВА ОБЩАГА». 16+	09.20, 03.45 ДАВАЙ РАЗВЕДЕМСЯ! 16+
09.20 ПРЕМЬЕРА «АНТИФЕЙК». 16+	11.00, 14.00, 17.00, 20.00 ВЕСТИ	08.00, 10.00, 13.00, 16.00, 19.00, 23.35 «СЕГОДНЯ»	08.30 ТЕАТРАЛЬНАЯ ЛЕГОЛЕСЬ КИНО РОЖДЕНИЯ АЛЫ ПOKPOBCKOИ	11.50 Т/С «ПРАКТИКА-2». 12+	07.00 М/С «ПРИКЛЮЧЕНИЯ ВУДИ И ЕГО ДРУЗЕЙ». 0+	06.15 М/С «ДРАКОНЫ. ГОНКИ ПО КРАЮ». 6+	15.00, 15.30, 16.00, 16.30, 17.00, 17.30, 18.00, 18.30 Т/С «САШТАНЬ». 16+	10.20, 02.05 ТЕСТ НА ОТЛОВОСТВО. 16+
10.00 «ЖИТЬ ЗДОРОВО!» 16+	11.30, 17.30 «60 МИНУТ». 12+	08.25, 10.35 Т/С «МОРСКИЕ ДЬВЯВОЛЫ. РУБЕЖИ РОДИНЫ». 16+	09.05, 16.50 Т/С «СОВИЯ»	13.40, 05.20 «МОИ ГЕРОИ». 12+	08.30 «С БОДРЫМ УТРОМ!» 16+	07.00 М/С «ПРИКЛЮЧЕНИЯ ПЕТИ И ВОЛКА». 12+	19.00, 19.30, 20.00, 20.30 Т/С «РЕАЛЬНЫЕ ПАЦАНЫ». 16+	12.30, 01.10 Д/С «ПОНЯТЬ. ПРОСИТЬ». 16+
10.45, 12.15, 15.15, 18.20, 23.45, 03.05 ИНФОРМАЦИОННЫЙ КАНАЛ. 16+	12.20 ВЕЧЕР С ВЛАДИМИРОМ СОЛОВЬЕВЫМ. 12+	14.00 «МЕСТО ВСТРЕЧИ» 16.45 «ЗА ГРАНЬЮ». 16+	10.15 «НАБЛЮДАТЕЛЬ»	14.50 ГОРОД НОВОСТЕЙ	09.00, 15.00 «ЭКСКЕРЧЕННЫЕ СПИСКИ». 16+	06.00 ЕРАЛАШ. 0+	22.00 Х/Ф «ЧЕЛОВЕК-ПАУК-3. ВРАГ В ОТРАЖЕНИИ». 12+	14.05, 00.05 Д/С «ЗНАХАРКА». 16+
18.00 ВЕЧЕРНИЕ НОВОСТИ (С СУБТИТРАМИ)	22.20 ВЕЧЕР С ВЛАДИМИРОМ СОЛОВЬЕВЫМ. 12+	14.00 «МЕСТО ВСТРЕЧИ» 16.45 «ЗА ГРАНЬЮ». 16+	11.10, 23.50 ХХ ВЕК	15.05, 03.10 Х/Ф «ОХОТНИЦА». 12+	17.00, 02.55 «ТАЙНЫ ЧАПМАН». 16+	06.15 М/С «ДРАКОНЫ. ГОНКИ ПО КРАЮ». 6+	03.00 «ИМПРОВИЗАЦИЯ». 16+	19.00 Х/Ф «ИДЕАЛЬНЫЙ ВЫБОР». 16+
21.00 «ВРЕМЯ ЗАПАДНЯ». 16+	01.00 Т/С «МОРГОВОВА». 16+	20.00 Т/С «КАНЦЛЕРСКАЯ КРЫСА. БОЛЬШОЙ ПЕРЕДЕЛ». 16+	12.05 Д/Ф «ФЕОДАН В КАМНЕ»	16.55 Д/Ф «АКТЕРСКИЕ ДРАМЫ. ЖИЗНЬ ВО ИМЯ КУМИРА». 12+	15.00 «СОБЫТИЯ 25-И ЧАС»	06.05 М/С «ТРИ КОТА». 0+	01.50 «ТЫ ТОП-МОДЕЛЬ НА ТНТ». 16+	15.10 Х/Ф «УРОКИ СЧАСТЬЯ». 16+
21.45 Т/С «МОСТАЗ. ДЕЛО №8: ЗАПАДНЯ». 16+	01.00 Т/С «МОРГОВОВА». 16+	21.40 Т/С «РИКОШЕТ». 16+	13.35 ЛИНЯЯ ЖИЗНИ	18.40, 01.40 «МЫСЛИ МАГМАЕВУ ПОСВЯЩАЕТСЯ. «МОИ ЛЮБИМЫЕ МЕЛОДИИ». ПОЕТ МУСЛИМ МАГМАЕВ. ЧАСТЬ 2-Я. ЗАПИСЬ 1986 ГОДА	00.45 Д/Ф «БИТВА ЗА НАСЛЕДСТВО». 12+	06.15 М/С «ДРАКОНЫ. ГОНКИ ПО КРАЮ». 6+	03.00 «ИМПРОВИЗАЦИЯ». 16+	04.35 Т/С «ЖЕНСКАЯ КОНСУЛЬТАЦИЯ». 16+
22.45 «БОЛЬШАЯ ИГРА». 16+	02.50 Т/С «СРОЧНО В НОМЕР». 16+	21.40 Т/С «РИКОШЕТ». 16+	14.30, 02.30 ПОЕДИ В ЦАРСКОЕ СЕЛО	19.45 ПЛАНОВА РОЛЬ	02.45 «ОСТОРОЖНО, МОШЕННИКИ!» 16+	03.15 «6 КАДРОВ». 16+	06.10 «ОДНАЖДЫ В РОССИИ. СПЕЦДАЙДЖЕСТ». 16+	
03.00 НОВОСТИ		00.00 Д/Ф «РУССКИЙ РАКСОЛ». 16+	15.05 ГОРБОСТИ. ПОДРОБНО. АРТ	20.35 «СПОКОЙНОЙ НОЧИ, МАЛЫШИ!»		07.00 М/С «ПРИКЛЮЧЕНИЯ ПЕТИ И ВОЛКА». 12+	09.00, 09.30, 10.00, 10.30, 11.00, 11.30, 12.00, 12.30, 13.00, 13.30, 14.00, 14.30 Т/С «УНИВЕРС НАОВА ОБЩАГА». 16+	

## Сентября

05.00 ТЕЛЕКАНАЛ «ДВОРНОЕ УТРО»	05.00, 09.30 УТРО РОССИИ	04.55 Т/С «УЛИЦЫ РАЗВИТЫХ ФОНАРЕЙ». 16+	06.30, 07.00, 07.30, 08.25, 10.00, 15.00, 19.30, 23.30 НОВОСТИ КУЛЬТУРЫ	08.15 «НАСТРОЕНИЕ» 08.45 Х/Ф «ТРИ В ОДНОМ». 12+	05.00, 04.45 «ДОКУМЕНТАЛЬНЫЙ ПРОЕКТ». 16+	06.00 ЕРАЛАШ. 0+	07.00 М/С «ПРИКЛЮЧЕНИЯ ПЕТИ И ВОЛКА». 12+	06.30, 05.45 ПО ДЕЛАМ НЕСОВЕРШЕННОЛЕТНИХ. 16+
09.00, 12.00, 15.00 НОВОСТИ (С СУБТИТРАМИ)	09.00, 14.30, 21.05 ВЕСТИ. МЕСТНОЕ ВРЕМЯ	06.30 «УТРО. САМОЕ ЛУЧШЕЕ». 16+	07.35, 17.45, 00.45 Д/Ф «ТОМАС КРОМВЕЛЬ - РЕФОРМАТОР НА СЛУЖБЕ У ПОДРОБ»	10.40, 04.45 Д/Ф «ИТАЛИЯ БЕНОВХОСТИКОВА». 12+	06.00, 18.00, 02.20 «САМЫЕ ШОКИРУЮЩИЕ ГИПОТЕЗЫ». 16+	06.05 М/С «ТРИ КОТА». 0+	09.00, 09.30, 10.00, 10.30, 11.00, 11.30, 12.00, 12.30, 13.00, 13.30, 14.00, 14.30 Т/С «УНИВЕРС НАОВА ОБЩАГА». 16+	09.20, 03.45 ДАВАЙ РАЗВЕДЕМСЯ! 16+
09.20 ПРЕМЬЕРА «АНТИФЕЙК». 16+	11.00, 14.00, 17.00, 20.00 ВЕСТИ	08.00, 10.00, 13.00, 16.00, 19.00, 23.35 «СЕГОДНЯ»	08.30 ТЕАТРАЛЬНАЯ ЛЕГОЛЕСЬ КИНО РОЖДЕНИЯ АЛЫ ПOKPOBCKOИ	11.50 Т/С «ПРАКТИКА-2». 12+	07.00 М/С «ПРИКЛЮЧЕНИЯ ВУДИ И ЕГО ДРУЗЕЙ». 0+	06.15 М/С «ДРАКОНЫ. ГОНКИ ПО КРАЮ». 6+	15.00, 15.30, 16.00, 16.30, 17.00, 17.30, 18.00, 18.30 Т/С «САШТАНЬ». 16+	10.20, 02.05 ТЕСТ НА ОТЛОВОСТВО. 16+
10.00 «ЖИТЬ ЗДОРОВО!» 16+	11.30, 17.30 «60 МИНУТ». 12+	08.25, 10.35 Т/С «МОРСКИЕ ДЬВЯВОЛЫ. РУБЕЖИ РОДИНЫ». 16+	09.05, 16.50 Т/С «СОВИЯ»	13.40, 05.20 «МОИ ГЕРОИ». 12+	08.30 «С БОДРЫМ УТРОМ!» 16+	07.00 М/С «ПРИКЛЮЧЕНИЯ ПЕТИ И ВОЛКА». 12+	19.00, 19.30, 20.00, 20.30 Т/С «РЕАЛЬНЫЕ ПАЦАНЫ». 16+	12.30, 01.10 Д/С «ПОНЯТЬ. ПРОСИТЬ». 16+
10.45, 12.15, 15.15, 18.20, 23.45, 03.05 ИНФОРМАЦИОННЫЙ КАНАЛ. 16+	12.20 ВЕЧЕР С ВЛАДИМИРОМ СОЛОВЬЕВЫМ. 12+	14.00 «МЕСТО ВСТРЕЧИ» 16.45 «ЗА ГРАНЬЮ». 16+	10.15 «НАБЛЮДАТЕЛЬ»	14.50 ГОРОД НОВОСТЕЙ	09.00, 15.00 «ЭКСКЕРЧЕННЫЕ СПИСКИ». 16+	06.00 ЕРАЛАШ. 0+	22.00 Х/Ф «ЧЕЛОВЕК-ПАУК-3. ВРАГ В ОТРАЖЕНИИ». 12+	14.05, 00.05 Д/С «ЗНАХАРКА». 16+
18.00 ВЕЧЕРНИЕ НОВОСТИ (С СУБТИТРАМИ)	22.20 ВЕЧЕР С ВЛАДИМИРОМ СОЛОВЬЕВЫМ. 12+	14.00 «МЕСТО ВСТРЕЧИ» 16.45 «ЗА ГРАНЬЮ». 16+	11.10, 23.50 ХХ ВЕК	15.05, 03.10 Х/Ф «ОХОТНИЦА». 12+	17.00, 02.55 «ТАЙНЫ ЧАПМАН». 16+	06.15 М/С «ДРАКОНЫ. ГОНКИ ПО КРАЮ». 6+	03.00 «ИМПРОВИЗАЦИЯ». 16+	19.00 Х/Ф «ИДЕАЛЬНЫЙ ВЫБОР». 16+
21.00 «ВРЕМЯ ЗАПАДНЯ». 16+	01.00 Т/С «МОРГОВОВА». 16+	20.00 Т/С «КАНЦЛЕРСКАЯ КРЫСА. БОЛЬШОЙ ПЕРЕДЕЛ». 16+	12.05 Д/Ф «ФЕОДАН В КАМНЕ»	16.55 Д/Ф «АКТЕРСКИЕ ДРАМЫ. ЖИЗНЬ ВО ИМЯ КУМИРА». 12+	15.00 «СОБЫТИЯ 25-И ЧАС»	06.05 М/С «ТРИ КОТА». 0+	01.50 «ТЫ ТОП-МОДЕЛЬ НА ТНТ». 16+	15.10 Х/Ф «УРОКИ СЧАСТЬЯ». 16+
21.45 Т/С «МОСТАЗ. ДЕЛО №8: ЗАПАДНЯ». 16+	01.00 Т/С «МОРГОВОВА». 16+	21.40 Т/С «РИКОШЕТ». 16+	13.35 ЛИНЯЯ ЖИЗНИ	18.40, 01.40 «МЫСЛИ МАГМАЕВУ ПОСВЯЩАЕТСЯ. «МОИ ЛЮБИМЫЕ МЕЛОДИИ». ПОЕТ МУСЛИМ МАГМАЕВ. ЧАСТЬ 2-Я. ЗАПИСЬ 1986 ГОДА	00.45 Д/Ф «БИТВА ЗА НАСЛЕДСТВО». 12+	06.15 М/С «ДРАКОНЫ. ГОНКИ ПО КРАЮ». 6+	03.00 «ИМПРОВИЗАЦИЯ». 16+	04.35 Т/С «ЖЕНСКАЯ КОНСУЛЬТАЦИЯ». 16+
22.45 «БОЛЬШАЯ ИГРА». 16+	02.50 Т/С «СРОЧНО В НОМЕР». 16+	21.40 Т/С «РИКОШЕТ». 16+	14.30, 02.30 ПОЕДИ В ЦАРСКОЕ СЕЛО	19.45 ПЛАНОВА РОЛЬ	02.45 «ОСТОРОЖНО, МОШЕННИКИ!» 16+	03.15 «6 КАДРОВ». 16+	06.10 «ОДНАЖДЫ В РОССИИ. СПЕЦДА	

**ПОДРОБНОСТИ**

## Праздничные линейки

Новый учебный год 2022–23 во всех двенадцати школах Эссентуков традиционно начался 1 сентября с торжественных построений и первого звонка.

В общей сложности за свои парты сели почти тринадцать тысяч юных горожан. В этом году для пятнадцати ребят из Луганской и Донецкой народных республик эссентуковские школы станут родными. С одной из них, первоклассницей Ниной, торжественный момент вступления в новый этап жизни разделил лично глава города.



— Я пришел в школу номер 10 не только для того, чтобы поздравить ребят, но и проводить в 1Б Ниночку. Она к нам приехала весной из ДНР. Родители Нины остались там, они оба участвуют в специальной военной операции, защищают наш русский мир, — отметил в своем Телеграм-канале Александр Некристов.

Все праздничные линейки прошли по разным сценариям, но одинаково трогательно и запоминающееся. На еженедельной планерке главы города Александр Некристов поблагодарил педагогов и сотрудников силовых структур за слаженные действия мероприятия и отсутствие нарушений.



Валерия ПЕТРОВА  
 Фото Виктора ВОЕВОДИНА

**РОДИТЕЛЯМ НА ЗАМЕТКУ**

## Учить финансовой грамотности и основам бизнеса

Наставники эссентуковского Центра молодежного инновационного творчества разработали уникальные образовательные программы.



Об этом рассказала на прошедшей августовской педагогической конференции руководитель Центра «Протон» Яна Кисловская. Образовательные программы направлены на обучение школьников основам финансовой грамотности и предпринимательской деятельности. Уже с сентября школьники, от начальных до старших классов, смогут пройти обучение по этим направлениям, сообщает пресс-служба Министерства экономического развития края.

Следует отметить, что материалы носят не только теоретический характер, но и содержат знания по современной финансовой грамоте. Они опираются на конкретные примеры успешных бизнес-моделей.

Все это позволит эссентучанам не только освоить азы предпринимательской деятельности, но и определиться с будущей профессией, сделать первый шаг на пути к воплощению в жизнь собственных идей и бизнес-планов. Во время обучения они смогут развить компетенции, необходимые для достижения успеха, научатся принимать решения, создавать проекты, работать в команде, ознакомятся с основами маркетинга и рекламы.

Также руководитель Центра «Протон» отметила, что за прошедшее лето мастер-классы и тренинги, проводимые специалистами центра, посетили более 500 школьников из городов-курортов Кавказских Минеральных Вод. А всего с 2018 года обучение в Центре «Протон» прошли более 1200 ребят.

Соб. инф.

**НА ПРАКТИКЕ**

## Первый спортивный — наш!

В гимназии «Интеллект» с нового учебного года появился необычный 1С класс. 22 малыша привыкают сразу и к школе, и к особому спортивному режиму, по которому живут и учатся в Эссентуках только они.



Первый спортивный — (потому и 1С) — своего рода педагогический и спортивный эксклюзив. Малыши, посещающие спортшколу «Наследие», были зачислены в специальный класс по ходатайству руководства спортивного учреждения. Юные хоккеисты и фигуристки только делают первые шаги в спорте, но, чтобы их результаты стали еще лучше и маленькие звездочки смогли претендовать на чемпионские титулы, им необходим особый учебный и жизненный режим.

Как рассказала директор гимназии «Интеллект» Татьяна Чеченкова, учебный день у ребят начинается в 8 утра, после двух уроков — завтрак, и уже в 11.00 класс едет на тренировку на ледовую арену. После возвращения в школу спортсмены доучиваются, обедают, отдыхают и снова тренируются.

— Режим достаточно строгий, весь день с первоклашками находится учитель, в том числе и на тренировках, — отметила Татьяна Чеченкова. — Учебная программа в этом классе — стандартная. Педагоги, тренеры чутко следят за микроклиматом



в 1С, чтобы оперативно нивелировать возможные трудности. Мы поддерживаем их, чтобы адаптация прошла быстрее и успешнее.

Напомним, об открытии первого спортивного класса на базе гимназии «Интеллект» сообщил глава города Александр Некристов во время прямых линий в социальных сетях.

«Вопрос о создании такого класса мы вместе с Ильёй Авербухом начали прорабатывать год назад по просьбе родителей. Учили все логистические нюансы, объединили педагогический и тренировочный графики, составили расписание, чтобы ребята смогли без ущерба для учебы покорять ледовые олимпы», — прокомментировал в Телеграм-канале глава города Александр Некристов.

Анна СКОРОБОГАТОВА  
 Фото пресс-службы администрации г. Эссентуки



**Введение**

Проект межевания территории по объекту Реконструкция и благоустройство Театральной площади и ул. Интернациональной выполнен на основании:

- постановления администрации города Эссентуки от 27.07.2022 №1592 «О принятии решения о подготовке проекта планировки территории (проект планировки территории и проект межевания территории) «Реконструкция и благоустройство Театральной площади и ул. Интернациональной»;
- муниципального контракта № 032100041421000021-01 от 04 октября 2021 года, заключенного между управлением жилищно-коммунального хозяйства администрации г. Эссентуки от имени МО городского округа город-курорт Эссентуки Ставропольского края и ООО «ПМ «АРХИТЕК»;
- муниципального контракта № 032100041421000020-01 от 30 сентября 2021 года, заключенного между управлением жилищно-коммунального хозяйства администрации г. Эссентуки от имени МО городского округа город-курорт Эссентуки Ставропольского края и ООО «ПМ «АРХИТЕК»;
- приложения №1 (техническое задание) к муниципальному контракту № 032130004121000021-01 от 04 октября 2021 года;
- приложения №1 (техническое задание) к муниципальному контракту № 032130004121000020-01 от 30 сентября 2021 года.

Проект межевания разработан в соответствии с требованиями правовых и нормативно-технических документов Правительства РФ, включая:

- Градостроительный Кодекс РФ от 29.12.2004 №190-ФЗ (ред. от 02.07.2021 с изм. и доп., вступ. в силу с 01.10.2021);

238-2022-ПМГ.ТЧ-1

Имя	Фамилия	Инициалы	Место	Дата
Иванов	Иванов	Иванов	Иванов	08.22
Петров	Петров	Петров	Петров	08.22
Сидоров	Сидоров	Сидоров	Сидоров	08.22
Трофимов	Трофимов	Трофимов	Трофимов	08.22

Текстовая часть

АРХИТЕК

**2. Градостроительное регулирование развития территории проектирования**

Основным инструментом градостроительного регулирования развития территории проектирования на данный момент является проект планировки, а также Правила землепользования и застройки города-курорта Эссентуки.

Решения проекта планировки и части планировочной организации территории проектирования является основой для разработки проекта межевания.

Целью разработки проекта межевания является реализация комплексного градостроительного подхода к процессам землепользования, результатом которого должно стать:

- создание инструментального комплекса для осуществления деятельности по правовому градостроительному регулированию использования и учета объектов недвижимости и земельно-имущественных отношений, направленных на повышение эффективности использования земель и улучшение инвестиционного климата в поселениях за счет выделенных и формирования земельных участков для дополнительного использования;
- выполнение работ по разграничению государственной собственности на землю с учетом интересов органов государственной власти, муниципалитетов, физических и юридических лиц.

При разработке проекта межевания территории должно быть обеспечено соблюдение следующих требований:

- границы проектируемых земельных участков устанавливаются в зависимости от функционального назначения территориальной зоны и обеспечения условий эксплуатации объектов недвижимости, включая проезды, проходы к ним;
- формирование земельных участков как объектов государственного учета объектов недвижимости и государственной регистрации прав на них.

238-2022-ПМГ.ТЧ-1

Имя	Фамилия	Инициалы	Место	Дата
Иванов	Иванов	Иванов	Иванов	08.22
Петров	Петров	Петров	Петров	08.22
Сидоров	Сидоров	Сидоров	Сидоров	08.22
Трофимов	Трофимов	Трофимов	Трофимов	08.22

- территории общественного пространства – Театральной площади и ул. Интернациональной.

Территории улиц и дорог общего пользования определяются проектом планировки. Их границы устанавливаются по красным линиям. Эти же линии определяют и границы кварталов, то есть территории, на которой расположены объекты внутриквартальной застройки.

Согласно Градостроительному кодексу проект межевания разрабатывается в отношении территории квартала или его обособленной части. Таким образом, полное разделение территории на земельные участки осуществляется в 2 стадии – проектом планировки устанавливаются границы территорий общего пользования и улично-дорожной сети, проектом межевания устанавливаются границы земельных участков оставшейся территории – территории кварталов.

Таким образом, названный порядок проектирования разделения территории делает красные линии опорным элементом для проектирования межевания внутриквартальной территории.

На проектируемых участках к территории общего пользования относятся Театральная площадь, участок озеленения, ул. Интернациональная (участок с номерами домов №10-№18) и прилегающая к ним территория лечебно-курортного парка.

Проектом межевания, в целом, предусмотрено сохранение границ земельных участков, предоставленных ранее для застройки и поставленных на кадастровый учет. Однако учесть в полной мере границы этих участков не представляется возможным из-за того что часть их выходит за проектируемые красные линии. Это говорит о невозможности использования в существующем виде и необходимости их привнесения к красным линиям, линиям застройки и другим используемым границам.

Проект предусматривает упрощение этих границ – выравнивание фронтальных линий границ по красным линиям и линиям застройки.

238-2022-ПМГ.ТЧ-1

Имя	Фамилия	Инициалы	Место	Дата
Иванов	Иванов	Иванов	Иванов	08.22
Петров	Петров	Петров	Петров	08.22
Сидоров	Сидоров	Сидоров	Сидоров	08.22
Трофимов	Трофимов	Трофимов	Трофимов	08.22

- земельный Кодекс РФ от 25.10.2001 № 136-ФЗ (ред. от 02.07.2021 с изм. и доп., вступ. в силу с 01.09.2021);
- СП 42.13330.2016 «СНиП 2.07.01-89». Градостроительство. Планировка и застройка городских и сельских поселений (Актуализированная редакция. Дата введения 01.07.2017);
- Положение о порядке установления границ землепользования в застройке городов и других поселений от 2 февраля 1996г. № 105;
- СП 30-101-98 «Методические указания по расчету нормативных размеров земельных участков в condominiumах».

Установление границ землепользования (далее именуется - межевание) производится в отношении как застроенных, так и незастроенных территорий в соответствии с генеральными планами и проектами планировки и застройки городов и других поселений, иными документами территориального развития.

Подготовка проектов межевания застроенных территорий осуществляется в целях закрепления и предоставления земельных участков и прочно связанных с ними зданий и сооружений как единых объектов недвижимого имущества в собственность, владение, пользование, аренду физических и юридических лиц, а также для их регистрации, налогообложения, и осуществления сделок с недвижимостью.

Проект межевания направлен на решение следующих задач:

- установление границ сложившихся объектов недвижимости;
- формирование новых объектов недвижимости в сложившейся застройке.

Для разработки проекта межевания были использованы следующие печатные материалы и документация:

- Генеральный план муниципального образования городского округа город-курорт Эссентуки, утвержденный решением пятого созыва Думы города представительного органа городского округа город-курорт Эссентуки от 24 апреля 2019 года № 34.

238-2022-ПМГ.ТЧ-1

Имя	Фамилия	Инициалы	Место	Дата
Иванов	Иванов	Иванов	Иванов	08.22
Петров	Петров	Петров	Петров	08.22
Сидоров	Сидоров	Сидоров	Сидоров	08.22
Трофимов	Трофимов	Трофимов	Трофимов	08.22

- красные линии являются основой для разработки и установления на местности других линий градостроительного регулирования, в том числе границ землепользования, линий определяющих особые условия использования границ технических зон инженерных сооружений и коммуникаций, в земельном и градостроительном кадастрах;
- границы существующих земельных участков, в основном, не подлежат изменению, за исключением случаев изъятия земель для государственных или муниципальных нужд в соответствии с законодательством или при согласии землепользователя на изменение границ земельных участков;
- границы земельных участков в существующей застройке, которые планируется изменить путем объединения земельных участков или их раздела и установления границ новых земельных участков;
- уточнение публичных сервитутов: в соответствии с которыми землепользователи обязаны обеспечить безвозмездное и беспрепятственное использование объектов общего пользования (пешеходные и автомобильные дороги, объекты инженерной инфраструктуры).

**3. Современное использование территории по материалам государственного кадастра недвижимости**

На территории проектирования в данный момент расположены жилые дома, здания общественного назначения, здания и сооружения инженерной инфраструктуры. Согласно предоставленным исходным данным основными формами собственности на земельные участки в некоторых случаях является частная собственность, а также собственность публично-правовых образований.

Часть землепользователей представлена физическими лицами.

В соответствии с проектными решениями проекта планировки, один участок с кадастровым номером 26:30:010104:66 площадью 2 260 кв.м., находящийся в собственности с разрешенным использованием – для объектов

238-2022-ПМГ.ТЧ-1

Имя	Фамилия	Инициалы	Место	Дата
Иванов	Иванов	Иванов	Иванов	08.22
Петров	Петров	Петров	Петров	08.22
Сидоров	Сидоров	Сидоров	Сидоров	08.22
Трофимов	Трофимов	Трофимов	Трофимов	08.22

проведение границ между земельными участками под прямым углом к красным линиям и линиям застройки.

Границы вновь формируемых земельных участков уточняются по материалам топографической основы М 1:1000 при оформлении градостроительного и кадастрового плана земельного участка.

Площади вновь формируемых градостроительных земельных участков уточняются при выполнении проекта границ и вносятся в натуру (на местность) границы земельных участков. При продлении срока аренды или при других имущественных и градостроительных изменениях объекта недвижимости переоформление границ земельных участков производится в соответствии с основным чертежом проекта межевания.

Проектным решением предусмотрено изъятие земельного участка, в соответствии с законодательством, с кадастровым номером 26:30:010104:66 площадью 2 259,5 кв.м. Разрешенное использование – под стационарную смену. Форма собственности – частная собственность.

Таблица 1. Координаты проектируемых красных линий

Номер на плане	X	Y	Обозначение на плане	Расстояние, м
1a	1388829.36	366605.96	1a - 1	145,30
1	1388964.01	366660.56	1 - 2	0,77
2	1388963.70	366661.27	2 - 3	29,20
3	1388990.53	366672.76	3 - 4	2,17
4	1388992.55	366671.98	4 - 5	30,50
5	1388999.76	366642.34	5 - 6	1,78
6	1388998.03	366641.91	6 - 7	21,24
7	1389003.04	366621.27	7 - 8	16,62
8	1388987.80	366614.63	8 - 9	78,19
9	1389019.01	366542.94	9 - 10	9,31
10	1389015.62	366534.27	10 - 11	48,83
11	1388970.86	366514.76	11 - 12	8,44
12	1388962.91	366517.61	12 - 12a	124,00
12a	1388849.28	366467.96	-	-
13a	1388829.39	366627.56	13a - 13	168,00
13	1388985.08	366690.69	13 - 14	3,45

238-2022-ПМГ.ТЧ-1

Имя	Фамилия	Инициалы	Место	Дата
Иванов	Иванов	Иванов	Иванов	08.22
Петров	Петров	Петров	Петров	08.22
Сидоров	Сидоров	Сидоров	Сидоров	08.22
Трофимов	Трофимов	Трофимов	Трофимов	08.22

- Правила землепользования и застройки муниципального образования городского округа город-курорт Эссентуки Ставропольского края, утвержденные постановлением администрации города Эссентуки от 28.01.2022 №141.

**1. Общие сведения о проектируемом участке.**

Проектируемый участок расположен в центральной части г. Эссентуки. Категория земель: земли населенных пунктов.

Проектируемая территория разделена на 2 этапа. В первый этап проектирования включена реконструкция и обустройство Театральной площади, во второй этап – реконструкция и благоустройство ул. Интернациональной.

Проектируемая территория, в основном, расположена в кадастровом квартале 26:30:010103, частично - в кадастровых кварталах 26:30:010104 и 26:30:010104:26:30:010220. В границы проектирования входят участки с кадастровыми номерами 26:30:010104:66 площадью 2 260 кв.м. с разрешенным использованием – для объектов общественно-делового назначения (по документу – под стационарную смену) и 26:30:010104:76 площадью 9 745 кв.м., статус – ранее утешный.

В проектируемые границы реконструкции и благоустройства Театральной площади входят кадастровые участки с кадастровыми номерами 26:30:010104:76 и 26:30:010104:66.

Проектируемая территория – ул. Интернациональная, в основном, расположен в кадастровом квартале 26:30:010103, частично - в кадастровых кварталах 26:30:010104 и 26:30:010220.

Общая площадь земельных участков под проектирование составляет 21 530 кв.м. (2,153 га), в том числе площадь 1-го этапа – 14 260,0 кв.м, 2-го этапа – 7 270 кв.м.

238-2022-ПМГ.ТЧ-1

Имя	Фамилия	Инициалы	Место	Дата
Иванов	Иванов	Иванов	Иванов	08.22
Петров	Петров	Петров	Петров	08.22
Сидоров	Сидоров	Сидоров	Сидоров	08.22
Трофимов	Трофимов	Трофимов	Трофимов	08.22

общественно-делового назначения (по документу – под стационарную смену), подлежат изъятию вследствие перепланировки всей территории.

Остальные, в целом, соответствуют планировочным решениям проекта планировки. Однако, часть кадастровых участков, расположенных по ул. Интернациональной частично попадают за границы проектируемых красных линий.

Красные линии – границы, отделяющие территории кварталов, микрорайонов и других элементов планировочной структуры от улиц, проездов и площадей в городских и сельских поселениях. Красные линии являются основой для разработки и установления на местности других линий градостроительного регулирования, в том числе и границ землепользования.

Красные линии обозначают границы территорий общего пользования и отделяют общественные (публичные) территории от земельных участков, застраиваемых частными лицами.

Данным проектом разработаны красные линии только в границах проектируемых участков – Театральной площади и ул. Интернациональной.

**4. Проектное решение по межеванию территории**

Проектное решение по межеванию территории проектирования представлено на чертеже «Основной чертеж» и «Разбивочный чертеж красных линий». Это решение основано на проекте планировки и направлено на его реализацию.

Задачей проекта межевания является предложение по окончательному разделению территории проектирования на отдельные земельные участки в составе:

- земельные участки внутриквартальной застройки;
- территории прилегающей к ним улично-дорожной сети общего пользования.

238-2022-ПМГ.ТЧ-1

Имя	Фамилия	Инициалы	Место	Дата
Иванов	Иванов	Иванов	Иванов	08.22
Петров	Петров	Петров	Петров	08.22
Сидоров	Сидоров	Сидоров	Сидоров	08.22
Трофимов	Трофимов	Трофимов	Трофимов	08.22

Номер на плане	X	Y	Обозначение на плане	Расстояние, м
14	1388986.43	366693.87	14 - 15	108,63
15	1388964.02	366800.16	15 - 16	110,59
16	1388861.43	366758.87	16 - 17	29,81
17	1388949.70	366786.29	17 - 18	20,86
18	1388869.21	366793.66	18 - 19	73,38
19	1388939.16	366815.84	19 - 20	50,34
20	1388926.82	366864.65	-	-

Таблица 2. Координаты границ сформированных и откорректированных кадастровых земельных участков

Номер на плане	X	Y	Обозначение на плане	Расстояние, м
1	2	3	4	5
Подземная стойка автомобилей				
1	1388970,86	366514,76	1-2	48,83
2	1389015,62	366534,27	2-3	9,31
3	1389019,01	366542,94	3-4	78,19
4	1388987,80	366614,63	4-5	6,41
5	1388985,24	366620,51	5-6	53,50
6	1388936,19	366599,15	6-7	43,04
7	1388919,01	366638,61	7-8	5,94
8	1388913,56	366636,24	8-9	33,78
9	1388927,05	366605,19	9-10	3,51
10	1388923,84	366603,84	10-11	1,92
11	1388924,61	366602,07	11-12	0,51
12	1388925,07	366602,28	12-13	24,05
13	1388934,79	366580,28	13-14	30,77
14	1388947,08	366552,07	14-15	24,89
15	1388957,28	366529,39	15-16	8,11
16	1388964,84	366532,66	16-17	10,29
17	1388966,84	366528,07	17-1	8,65

Корректировка участка с кадастровым номером 26:30:010104:17 (Концертный зал, ул. Кисловская, 2)

1 (супп.)	X	Y	1-2	0,41
2	1388923,51	366603,59	2-3	1,92
3	1388924,61	366602,07	3-4	0,51
4	1388925,07	366602,28	4-5	24,05

238-2022-ПМГ.ТЧ-1

Имя	Фамилия	Инициалы	Место	Дата
Иванов	Иванов	Иванов	Иванов	08.22
Петров	Петров	Петров	Петров	08.22
Сидоров	Сидоров	Сидоров	Сидоров	08.22
Трофимов	Трофимов	Трофимов	Трофимов	08.22

5	1388934.70	366580.28	5-6	30.77
6	1388947.08	366552.07	6-7	24.89
7	1388957.29	366529.37	7-8	8.11
8	1388964.73	366532.61	8-9	10.29
9	1388968.83	366523.17	9-10	2.60
10	1388969.44	366520.65	10-11	12.07
11	1388957.93	366517.01	11-12	89.46
12	1388875.75	366481.68	12-13	0.63
13 (сум.)	1388875.50	366482.26	-	-
Корректировка участка с кадастровым номером 26:30:010103:87 (ул. Интернациональная, 16)				
1 (сум.)	1388983.43	366706.30	1-2	0.37
2	1388983.78	366706.43	2-3	12.68
3	1388986.39	366694.03	3-4	14.56
4 (сум.)	1388972.85	366688.71	-	-
Корректировка участка с кадастровым номером 26:30:010103:34 (ул. Интернациональная, 14)				
1 (сум.)	1388971.52	366745.44	1-2	1.45
2	1388972.93	366745.79	2-3	11.46
3	1388975.22	366734.56	3-4	2.49
4	1388977.66	366735.09	4-5	16.96
5	1388981.08	366718.49	5-6	2.05
6	1388979.07	366718.09	6-7	10.01
7 (сум.)	1388969.25	366716.17	-	-
Участок с кадастровым номером 26:30:010104:66 (участок под существующую стационарную сцену) вновь сформированный				
1	1388984.10	366625.95	1-1а	5.02
1а	1388989.12	366626.11	1а-2	5.08
2	1388994.13	366625.29	2-2а	5.35
2а	1388999.02	366623.10	2а-3	3.36
3	1389001.15	366620.50	3-4	14.59
4	1388987.80	366614.63	4-5	6.41
5	1388985.24	366620.51	5-6	53.50
6	1388936.19	366599.15	6-7	43.04
7	1388919.01	366638.61	7-8	5.94
8	1388913.56	366636.24	8-9	33.78
9	1388927.05	366605.26	9-10	3.51

1437/2	ул. Советская, 4	555.0	Под многоквартирный жилой дом	Пожизненное наследуемое владение
1435	ул. Советская, 6	1 695.0	Под многоквартирный жилой дом	-
33	ул. Советская, 8	2 184.3	Под многоквартирный жилой дом	МО городской округ город-курорт Ессентуки
23	ул. Советская, 12	1 021.4	Под многоквартирный жилой дом	Частная собственность
42	ул. Советская, 14	1 726.0	Под эксплуатацию жилого дома и хол. построек	Аренда (в том числе субаренда)
Кадастровый квартал 26:30:010104				
1	2	3	4	5
17	ул. Кисловодская, 2	9 243.0	Под гастрольный театр	Собственность публично-правовых образований
45	ул. Советская, 5а	378.4	Под строительство кафе	Аренда (в том числе субаренда)
1032	ул. Советская в районе д. 5а	445.0	Под благоустройство территории	-
66	Театральная площадь	2 259.5	Под сцену стационарную	Частная собственность
67	ул. Советская, 5	1 870.0	Под жилье и нежилые помещения	-
75	ул. Интернациональная, 18	1 000.0	Под кафе	Аренда
76	Театральная площадь	8 741.8	Для реконструкции Театральной площади	Собственность публично-правовых образований
Кадастровый квартал 26:30:010105				
1	2	3	4	5



10	1388923.84	366603.84	10-11	37.48
11	1388909.18	366638.33	11-12	59.17
12	1388964.01	366660.56	12-13	0.77
13	1388963.70	366661.27	13-14	4.34
14	1388967.70	366662.95	14-1	40.47

Таблица 3. Площади сформированных и откорректированных кадастровых земельных участков

Номер кадастрового участка	Существующая площадь, м2	Проектная площадь, м2
Откорректированные кадастровые участки		
26:30:010104:17	9 243.0	9 243.0
23:30:0100103:87	165.3	165.3
25:30:0100103:34	1 258.0	1 258.0
Сформированные кадастровые участки		
Подземный паркинг	-	5 790.7
26:30:010104:66	2 260.4	2 260.4

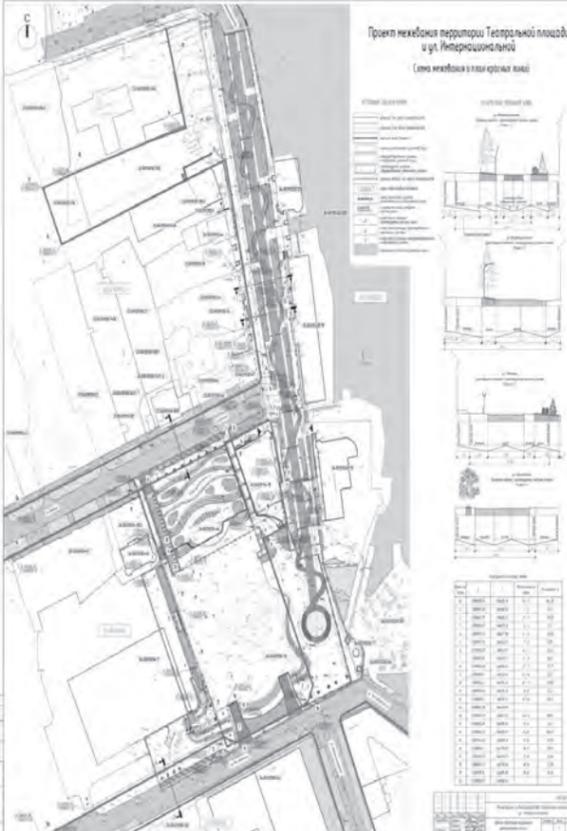
Таблица 4. Существующие земельные участки, поставленные на кадастровый учет и прилегающие к проектируемой территории

№№ участка	Адрес	Площадь, кв. м	Разрешенное использование	Форма собственности
1	2	3	4	5
Кадастровый квартал 26:30:010102				
1	ул. Интернациональная, 2	3 537.0	Под здание администрации	Собственность публично-правовых образований
3	ул. Интернациональная, 2	5 172.0	Под фонтаном и плиточное замощение	Собственность публично-правовых образований
Кадастровый квартал 26:30:010103				
1	2	3	4	5

24	ул. Кисловодская, 1	4 345.0	Под магазин	Долевая собственность
126	ул. Кисловодская, 3	1 316.1	Под нежилое строение	Частная собственность
131	ул. Кисловодская, 5	695.0	Под музей	Собственность публично-правовых образований
Кадастровый квартал 26:30:010107				
1	2	3	4	5
25	ул. Интернациональная, 1	1 240.6	Под гостиничное обслуживание	Частная собственность
Кадастровый квартал 26:30:010220				
1	2	3	4	5
235	Лечебный парк	308 851.0	Под лечебный парк	Собственность публично-правовых образований
233	ул. Интернациональная	522.0	Под многофункциональное здание, фототелье, ПП №6	Аренда (в том числе субаренда) на 49 лет до 2068 г.
70	ул. Интернациональная, 16	2 466.0	Под строительство пансионата с комплексом услуг	Собственность ООО «Театральное»
75	ул. Интернациональная, 1а	2 015.5	Под нежилое здание	Аренда до 2065 г.
230	Лечебный парк	2 565.0	Под нежилым сооружением «Фонтан-качалка»	Собственность публично-правовых образований
36	Лечебный парк	10.0	Под киоск	-
77		181.35	Проезд	В составе единого землепользования (ЕЗП)



1061	ул. Интернациональная, 10	2 259.0	Под стро-во многоквартирного жилого дома	-
1062	ул. Вокзальная, 5	1 355.0	Под административное здание	Собственность публично-правовых образований
1063	ул. Вокзальная, 3	3 769.0	Под административное здание	Собственность публично-правовых образований
100	ул. Интернациональная	2 407.0	Под организацию пешеходной зоны	-
106	-	600.0	Под благоустройство территории	-
8	ул. Интернациональная	28.1	Под мастерскую	-
44	ул. Интернациональная, 10	240.1	Под эксплуатацию жилого дома и хол. построек	аренда
15	ул. Интернациональная, 12	1 118.4	Под жилищно-капитальное стро-во и хол. построек	-
34	ул. Интернациональная, 14	1 258.0	Под многоквартирный жилой дом	-
26	ул. Интернациональная, 16	131.8	Под магазин	-
87	ул. Интернациональная, 16	165.3	Под кафе с летней площадкой	Частная собственность
45	ул. Интернациональная, 16	61.3	Под эксплуатацию жилого дома и хол. построек	-
46	-	351.6	Территория совместного пользования	-
1059	ул. Советская, 4	393.0	Под административно-управленческие общественные объекты	Собственность публично-правовых образований
30		29.5		
1437/1		73.61		



Состав проектной документации			
Номер тома	Обозначение	Наименование	Привешено
Том 1	238-2022-ППТ	Проект планировки территории	
	Раздел 1	Основная (утверждаемая) часть проекта планировки территории	
	238-2022-ППТ ТЧ-1	Текстовая часть	
	238-2022-ППТ ГЧ-1	Графическая часть	
Раздел 2	Материалы по обоснованию проекта планировки территории		
	238-2022-ППТ ТЧ-2	Текстовая часть	
238-2022-ППТ ГЧ-2	Графическая часть		
Том 2	238-2022-ПМТ	Проект межевания территории	
	Раздел 1	Основная (утверждаемая) часть проекта межевания территории	
	238-2022-ПМТ ТЧ	Текстовая часть	
	238-2022-ПМТ ГЧ-1	Графическая часть	
Раздел 2	Материалы по обоснованию проекта межевания территории		
	238-2022-ПМТ ГЧ-2	Графическая часть	

Обозначение	Наименование	Примечание
238-2022-ППТ и ПМТ-СП	Состав проектной документации	
238-2021-ППТ.С-2	Содержание	
Раздел 1	Материалы по обоснованию проекта планировки	
238-2022-ППТ.ТЧ-1	Текстовая часть, в составе:	
	Введение	л.1-4
	1. Существовавшее положение проектируемой территории	л.4-5
	1.1. Общие сведения о земельном участке	л.4-5
	1.2. Природные условия и ресурсы	л.5-13
	1.2.1. Местоположение	л.5
	1.2.2. Климат	л.6-7
	1.2.3. Гидрогеологические условия	л.8
	1.2.4. Инженерно-геологическая характеристика	л.8-10
	1.2.5. Оценка санитарно-экологического состояния окружающей среды	л.10-13
	1.3. Современное использование территории	л.13-18
	1.3.1. Планировочная структура территории	л.13-14
	1.3.2. Объекты культурного наследия. Зоны охраны объектов культурного наследия	л.14-17
	1.3.3. Улично-дорожная сеть	л.17
	1.3.4. Инженерное обустройство территории	л.17-18
	1.3.5. Озеленение территории	л.18
	2. Проектные предложения	л.19-38
	2.1. Обоснование планировочной организации земельного участка в соответствии с градостроительными и техническими регламентами	л.19-20
	2.2. Инженерная подготовка территории	л.20-21
	2.3. Вертикальная планировка и организация ливневого стока	л.21-22
	2.4. Описание решений по благоустройству территории	л.22-27

– топографической съемки, выполненной инженерно-кадастровым центром «Регнио-Гео» от июля 2019 года в местной системе координат МСК-26 от СК-95 в масштабе 1:1000.

В основу разработки проекта положена следующая законодательная и методическая документация:

- Градостроительный Кодекс РФ от 29.12.2004 №190-ФЗ (ред. от 02.07.2021 с изм. и доп., вступ. в силу с 01.10.2021);
- постановление Правительства РФ от 16 февраля 2008 года № 87 «О составе разделов проектной документации и требованиях к их содержанию» (с изменениями на 23 января 2016 года);
- земельный Кодекс РФ от 25.10.2001 № 136-ФЗ (ред. от 02.07.2021 с изм. и доп., вступ. в силу с 01.09.2021);
- СП 42.13330.2016 «СНиП 2.07.01-89». Градостроительство, Планировка и застройка городских и сельских поселений (утв. Приказом Минстроя России от 30.12.2016 № 1034 / пр. Актуализированная редакция. Дата введения 01.07.2017);
- Приказ Минстроя России от 25 апреля 2017 года № 740/пр «Об установлении случаев подготовки и требований к подготовке входящей и состав материалов по обоснованию проекта планировки территории схемы вертикальной планировки, инженерной подготовки и инженерной защиты территории»;
- Приказ Минстроя России от 25 апреля 2017 года № 739/пр «Об утверждении требований к цифровым топографическим картам и цифровым топографическим планам, используемым при подготовке графической части документации по планировке территории»;
- СП 113.13330.2016 «Стандарты автомобильей». (Актуализированная редакция, дата введения 08.05.2017);
- СП 82.13330.2016 «Благоустройство территории». (Актуализированная редакция СНиП III-10-75, дата введения 17.06.2017).

Театральная площадь ограничена с северо-западной стороны ул. Советской. С юго-западной стороны расположены отель «Кристалл» и коммерческий зал им. Ф.И. Шаляпина, с юго-восточной проходит ул. Киселевская с прилегающими к ней зданиями торгового центра, универсамы и реконструируемой гостиницы «Метрополь», с северо-восточной стороны расположен курортный парк.

Проектируемый участок ул. Интернациональной граничит с северо-восточной стороны с территорией рекреационного назначения – лечебным (курортным) парком, а также административным зданием, прилегающим к ул. Интернациональной. Вдоль юго-западной стороны улицы расположены многоэтажные и малоэтажные жилые застройки, а также объекты общественного назначения – магазины, кафе, рестораны, административное здание. С северной стороны благоустраиваемая территория является продолжением ул. Интернациональной, с южной стороны – ограничена реконструируемой территорией Театральной площади, входящей в I этап строительства.

С юго-западной стороны к территории благоустройства ул. Интернациональной примыкает ул. Советская.

**1.2. Природные условия и ресурсы.**  
**1.2.1. Местоположение**

Проектируемая территория располагается в г. Эссентуки Ставропольского края.

В геоморфологическом отношении участок приурочен к денудационно-аккумулятивной предгорной равнине и расположен на левобережной надпойменной террасе р. Подкумок. Участок работ представляет собой довольно ровную площадку застроенной территории с повышением в северо-западном направлении. Абсолютные отметки на территории площадки для строительства варьируют в пределах от 610,5 м. до 627,9 м.

Сведений о наличии опасных природных и техногенных процессов в границах исследуемого участка строительства нет.

2.5. Озеленение территории	л.27-28
2.6. Улично-дорожная сеть	л.28-30
2.7. Санитарная оценка территории	л.31-32
2.8. Инженерное оборудование	л.32-35
2.9. Мероприятия по охране окружающей среды	л.35
2.10. Основные технико-экономические показатели	л.36-37
2.11. Факторы возникновения возможных чрезвычайных ситуаций природного и техногенного характера. Гражданская оборона	л.38
238-2022-ППТ.ТЧ	
Графические материалы по обоснованию проекта планировки	
Схема элементов планировочной структуры с отображением границ на территории поселения	л.1
Схема организации улично-дорожной сети. Схема движения транспорта и пешеходов. М 1:500	л.2
Схема границ территорий объектов культурного наследия. М 1:500	л.3
Схема современного использования территории. Схема границ зон с особыми условиями использования территории. М 1:500	л.4
Схема вертикальной планировки и инженерной подготовки территории. М 1:500.	л.5.

Для разработки проекта «Реконструкция и благоустройство Театральной площади и ул. Интернациональной» были использованы следующие исходные материалы и документация:

- Генеральный план муниципального образования городского округа города-курорта Эссентуки, утвержденный решением пятого созыва Думы города представительного органа городского округа города-курорта Эссентуки от 24 апреля 2019 года № 34.
- Правила землепользования и застройки муниципального образования городского округа города-курорта Эссентуки Ставропольского края, утвержденные постановлением администрации города Эссентуки от 28.01.2022 №141.

В соответствии с Генеральным планом и правилами землепользования и застройки проектируемая территория относится к зоне обсервационного центра и зоне общественно-делового и коммерческого назначения.

Согласно «Карте зон с особыми условиями использования территорий, территорий подверженных риску возникновения чрезвычайных ситуаций природного и техногенного характера», а также «Карте территории объектов культурного наследия» проектируемая территория входит в защитную зону объектов культурного наследия. В соответствии с «Картой зон различной этажности муниципального образования города-курорта Эссентуки» к территории проектирования прилегают зоны застройки не более от 3 до 9 этажей.

Земельный участок под Театральную площадь расположен в территориальной зоне объектов культурного наследия, которая выделена для создания правовых условий градостроительной и хозяйственной деятельности в части использования и застройки территории, обеспечивающей правовые условия использования, строительства и реконструкции объектов недвижимости.

На основании «Карты генерального плана муниципального образования. Основной чертеж» проектируемый участок по ул. Интернациональной с

**1.2.2. Климат**

Климат определяется рельефом прилегающей территории, взаиморасположением и ориентацией долины рек и отрогов хребтов Кавказских гор, как затрудняющих прохождение ветра теплых и влажных южных и западных ветров, так и благоприятствующих доступу континентального воздуха из Казахстана.

В холодную половину года преобладают преимущественно юго-восточные и восточные сухие и холодные ветры, иногда достигающие силы шторма и даже урагана. В теплое время года наблюдаются западные ветры.

Климат характеризуется умеренно мягкой зимой с частыми оттепелями продолжительностью до 7-8 дней и пасмурными днями, жарким летом и большим количеством безоблачных дней.

По ГОСТ 16350-80 (районирование и статистические параметры климатических факторов для технических целей) климат рассматриваемого района определен как умеренно теплый.

Согласно районированию территории СНиП 2.01.07-85\* участок работ расположен по расчетному значению веса светового покрова - во II районе, по средней скорости ветра за зимний период - в районе со скоростью ветра 5 м/с; по давлению ветра - в горном и малозащитном районе (с учетом региональных карт, разработанных ВНИИГ в 1981 г. рекомендуется принять давление ветра, соответствующее IV району), по толщине стенки гололеда - в V районе, по средней месячной температуре воздуха в январе - в районе со средней месячной температурой воздуха -5°С; по средней месячной температуре воздуха в июле - в районе со средней месячной температурой воздуха 25°С; по отклонению средней температуры воздуха наиболее холодных суток от средней месячной температуры воздуха в январе - в районе с отклонением температуры воздуха 15°С.

Средняя годовая температура воздуха - 9°С.

**ОБОСНОВАНИЕ ПРОЕКТА ПЛАНИРОВКИ**

**Введение**

Разработка проекта планировки территории по объекту «Реконструкция и благоустройство Театральной площади и ул. Интернациональной» в г. Эссентуки Ставропольского края осуществляется с целью выделения элементов планировочной структуры, установлению границ территории общего пользования с нанесением «красных линий», размещения элементов инженерной инфраструктуры.

Проект планировки и межевания территории по объекту «Реконструкция и благоустройство Театральной площади и ул. Интернациональной» разработан на основании:

- муниципального контракта № 032100041421000021-01 от 04 октября 2021 года, заключенного между управлением жилищно-коммунального хозяйства администрации г. Эссентуки от имени МО городского округа город-курорт Эссентуки Ставропольского края и ООО «ПМ «АРХИТЕК»;
- муниципального контракта № 0321000414210000200-01 от 30 сентября 2021 года, заключенного между управлением жилищно-коммунального хозяйства администрации г. Эссентуки от имени МО городского округа город-курорт Эссентуки Ставропольского края и ООО «ПМ «АРХИТЕК»;
- приложения №1 (техническое задание) к муниципальному контракту № 03210004121000021-01 от 04 октября 2021 года, заключенного между управлением жилищно-коммунального хозяйства администрации г. Эссентуки от имени МО городского округа город-курорт Эссентуки Ставропольского края и ООО «ПМ «АРХИТЕК»;

восточной стороны граничит с курортной зоной с размещением объектов культурного наследия Регионального значения. Данная территория частично относится к зоне городских озелененных территорий общего пользования, частично - к зоне курортной и санитарной деятельности.

**1. СУЩЕСТВУЮЩЕЕ ПОЛОЖЕНИЕ ПРОЕКТИРУЕМОЙ ТЕРРИТОРИИ**

**1.1. Общие сведения о проектируемом участке**

Проектируемый участок расположен в центральной части г. Эссентуки. Категория земель: земли населенных пунктов.

Проектируемая территория, в основном, расположена в кадастровом квартале 26.30.010103, частично - в кадастровых кварталах 26.30.010104 и 26.30.01010426.30.010220. В границы проектирования входят участки с кадастровыми номерами 26.30.010104.66 площадью 2 260 кв.м, с разрешенным использованием - для объектов общественно-делового назначения (по документу - под стационарную смену) и 26.30.010104.76 площадью 9 745 кв.м, статус - ранее учтенный, частично 26.30.010104.17.

В проектируемые границы реконструкции и благоустройства Театральной площади входят кадастровые участки с кадастровыми номерами 26.30.010104.76 и 26.30.010104.66.

Общая площадь земельного участка под проектирование I этапа благоустройства составляет - 14 340 кв.м.

Проектируемая территория - ул. Интернациональная расположена на территории общего пользования, в основном, между кадастровыми кварталами 26.30.010103 и 26.30.010220, частично - прилегает к кадастровым кварталам 26.30.010104 и 26.30.010102.

Площадь земельного участка под проектирование 2 этапа благоустройства составляет - 7 270 кв.м.

Общая площадь проектирования I и 2 этапов составляет 21 530 кв.м.

Наиболее холодный месяц - январь. Средняя месячная температура воздуха в январе - не выше 5°С. Минимальная температура воздуха в январе - -34°.

Весна начинается в начале марта и продолжается до 6-7 декад. Для весны характерна смена периодов интенсивного потепления (связана с деятельностью южных циклонов) периодами резкого похолодания, вызванных загонами холодных воздушных масс с северо-запада.

Самый теплый месяц - июль, средняя месячная температура воздуха в июле - +22,7°С. Наиболее высокие температуры воздуха наблюдаются в конце июля - начале августа. Абсолютный максимум температуры воздуха может превышать отметку +42°С (по г.м.с. Зеленокумск - +44°С [4]).

Дней со среднесуточной температурой воздуха выше +20° насчитывается до 71.

Согласно СНиП23-01-99\* участок работ расположен в районе III, подрайон III Б климатического районирования для строительства.

**Атмосферные осадки.** Средняя годовая сумма осадков с учетом поправок составляет 538 мм.

**Ветер.** Ветры - слабые. Среднемесячная скорость ветра колеблется в интервале 3,2-4,5 м/с (г.м.с. Минеральные Воды). Наиболее вероятны ветры в диапазоне 0-5 м/с (повторяемость 55-65 %). Преобладают ветры восточного, юго-восточного направлений. Наиболее сильные ветры приурочены к зимне-весеннему периоду (февраль-март), минимальные - к летне-осеннему.

Нормативная глубина промерзания для площадки изысканий составляет 0,8 м (для суглинок).

Нормативная глубина промерзания для площадки изысканий составляет 1,1м (для крупнообломочных грунтов).

Нормативная глубина сезонного промерзания грунтов, рассчитанная согласно рекомендациям СП 22.13330.2011 для суглинистых грунтов составляет 0,8 м.

1.2.3. Гидрогеологические условия

В гидрогеологическом отношении участок производства работ характеризуется наличием горизонта грунтовых вод, приуроченных к шлейфу аэлювиальных отложений с пластовым характером циркуляции и выраженными сезонными колебаниями уровня грунтовых вод.

Подземные воды были вскрыты 30.07.2019 г. на глубинах 4,0-6,0 метров, «зеркало» установившегося уровня воды зафиксировано 31.07.2019г. на глубинах 2,9-3,3 м.

Подземные воды безнапорные, образуются за счет атмосферных осадков в летний период времени, также в значительной мере принимают участие талые воды сезонных снегов в верхней и средних частях водосбора в весеннее время. Гидравлически подземные воды связаны с водами р. Подкумок. Разгрузка подземных вод происходит в нижележащие горизонты скальных отложений.

По результатам лабораторных исследований (прил.К) вода по своему химическому составу относится к сульфито-гидрокарбонатная, кальций-натриево-кальциевому типу с минерализацией - 887 мг/л.

По химическому составу подземные воды, согласно СП 28.13330.2012, по отношению к бетону марки W4 по бикарбонатной щелочности - 7,38 мг/л, по содержанию по суммарному содержанию хлоридов, сульфатов, нитратов и др. солей воды - 645,9мг/л неагрессивные, по водородному показателю - 8,10 мг/л неагрессивные.

Согласно СП 28.13330.2012 по данным химического анализа вода неагрессивная по SO4 - 269,00мг/л; по отношению к бетонным конструкциям на порглицементе по ГОСТ 10178-85, по Cl - 15,8 мг/л неагрессивная при постоянном погружении и неагрессивная к арматуре железобетонных конструкций при периодическом смачивании.

1.2.4. Инженерно-геологическая характеристика

Table with 6 columns: Имя, Фамилия, Должность, Место, Дата. Row 1: 238-2022-ППП.ТЧ, 8

среда под влиянием техногенной нагрузки для экологического обоснования строительства и иной хозяйственной деятельности, для обеспечения благоприятных условий жизни населения, обеспечения безопасности зданий, сооружений, территории и предотвращения, снижения или ликвидации неблагоприятных воздействий на окружающую среду.

Основными задачами инженерно-экологических изысканий определяются видом разрабатываемой градостроительной документации, особенностями природной и техногенной обстановки территории изысканий.

В комплексе изыскательских работ ООО Фирмой «Геотехника», были выполнены инженерно-экологические изыскания на объекте: «Реконструкция и благоустройство Театральной площади и ул. Интернациональной» с созданием подземного паркинга ограниченной этажности Советская, Киселевская, Интернациональная и участка по ул. Интернациональной, прилегающей к площади Театральной, расположенных в г. Ессентуки, Ставропольский край»

Участок изысканий расположен на землях населенных пунктов, и существующей застройке города. Ранее хорошо освоем.

Работы выполнялись в соответствии с техническим заданием.

К неблагоприятным процессам, отмеченным на участке строительства, является сезонное промерзание грунтов и высокая сейсмичность района - 8 баллов.

Доминирующие компоненты почвенного покрова исследованной территории относятся к типичным выщелоченным черноземам.

Расстояние от участка изысканий до р. Капелевая 1,9 км, до реки Подкумок 1,6 км. Ближайшая жилая застройка расположена на расстоянии 100 м.

По ориентировочной оценочной шкале опасности загрязнения категория загрязнения почв данного участка - допустимая (Zc<16).

Table with 6 columns: Имя, Фамилия, Должность, Место, Дата. Row 1: 238-2022-ППП.ТЧ, 11

Пешеходные связи с плиточным покрытием, расположены вдоль застройки с обеих сторон улицы.

С северо-восточной стороны расположена территория рекреационного назначения - лечебно-курортный парк. Вдоль юго-западной стороны улицы расположены многоэтажная и малоэтажная жилая застройка, объекты общественного назначения - магазины, кафе и пр.

1.3.2. Объекты культурного наследия.

Зоны охраны объектов культурного наследия.

Город Ессентуки — это самый молодой курорт Кавказских Минеральных Вод, прославившийся минеральными водами Ессентуки № 4 и Ессентуки № 17; Главные достопримечательности Ессентуков: университетский Курортный парк с аллеями и беседками, грязелечебница имени Семанко, Театральная площадь города и ряд других архитектурных, культурных и природных объектов.

В городе насчитывается 63 объекта культурного наследия регионального значения, часть из которых расположена в непосредственной близости от проектируемых участков.

Объекты культурного наследия (памятники истории и культуры) народов Российской Федерации представляют собой уникальную ценность для всего многонационального народа Российской Федерации и являются неотъемлемой частью всемирного культурного наследия.

Под государственной охраной объектов культурного наследия в целях Федерального закона понимается система правовых, организационных, финансовых, материально-технических, информационных и иных принимаемых органами государственной власти Российской Федерации и органами государственной власти субъектов Российской Федерации, органами местного самоуправления и соответствии с настоящим Федеральным законом в пределах их компетенции мер, направленных на выявление, учет, изучение

Table with 6 columns: Имя, Фамилия, Должность, Место, Дата. Row 1: 238-2022-ППП.ТЧ, 14

В результате анализа пространственной изменчивости частных значений показателей свойств грунтов, определенных лабораторными методами, с учетом данных о геологическом строении, литологических особенностях грунтов и требований ГОСТ 25100-2011, в разрезе выделено 2 инженерно-геологических элементов (ИГЭ).

Слой I (redQIV) - почвенно-растительный слой, представлен почвой, с включенными пергитными остатками растений и корневой системы деревьев.

Согласно ГОСТ 25100-2011 относится к классу природных дисперсных, группе связных, подгруппе осадочных, по типу - к минеральным, по виду - к глинным грунтам

Слагает кровлю грунтовой толщи до глубины 0,4 метров. Грунты данного слоя не являются основанием под фундаменты.

I слой (nQIV) - техногенные насыпные грунты, представлены гравием, щебнем, местами с сульфитным заполнителем до 20-25%, залегающим в верхней части от 0,0 до 1,5 метров.

Согласно ГОСТ 25100-2011 относится к классу техногенных дисперсных, группе несвязных, подгруппе перемешанных насыпных, по типу - к минеральным, по виду - к крупнообломочным грунтам.

II ИГЭ включает в себя суглинки слоя 3, залегающие в интервалах глубин от 0,0 до 5,8-7,1 метров. Определения представлены по 10 монолитам.

Согласно номенклатуре ГОСТ 25100-2011 грунты ИГЭ-II по разности относится к суглинкам тяжелым, песчанитым, мягкопластичным, непросадочным.

III ИГЭ включает в себя суглинки слоя 2, залегающие в интервалах глубин от 7,0-7,1 до 0 метров. Определения представлены по 10 монолитам.

Согласно номенклатуре ГОСТ 25100-2011 грунты ИГЭ-III по разности относится к суглинкам тяжелым, песчанитым, тугопластичным, непросадочным.

IV ИГЭ - галечниковые грунты, залегающие от 5,8 до 9,0 метров.

Table with 6 columns: Имя, Фамилия, Должность, Место, Дата. Row 1: 238-2022-ППП.ТЧ, 9

В соответствии с п. 4.24 СП 11-102-97 степень загрязнения почвы в геологической среде участка изысканий оценивается как относительно удовлетворительным.

Отобранные образцы почвы не относятся к зонам повышенного риска.

Категория почвы по СанПиН 2.1.7.1287-03 допустима, подлежит использованию без ограничений.

При проведении радиометрического обследования источника ионизирующего излучения и участка с повышенными уровнями гамма-излучения на обследованной территории не обнаружены.

Уровень мощности эквивалентной дозы (МЭД) внешнего гамма-излучения на участке изысканий не превышает 0,18 мкЗв/час (микрозиверт в час), что соответствует нормальному естественному уровню МЭД внешнего гамма-излучения на открытых территориях в России (от 0,1 до 0,2 мкЗв/час). Это позволяет сделать заключение о радиационной безопасности почв района изысканий, вследствие отсутствия техногенного загрязнения почв радиоизотопами.

Фоновые концентрации загрязняющих веществ в атмосферном воздухе представлены в таблице по данным государственного учреждения «Ставропольского центра по гидрометеорологии и мониторингу окружающей среды» (ГУ «Ставропольский ЦГМС») №1-62/3013 от 01.12.2021 г.

Table with 3 columns: Загрязняющее вещество, Единица измерения, Сф. Values: 1. Диоксид азота (0,034), 2. Оксид азота (0,020), 3. Взвешенные вещества (0,071), 4. Диоксид серы (0,007), 5. Оксид углерода (1,3), 6. Бенз(а)пирен (0,09)

Table with 6 columns: Имя, Фамилия, Должность, Место, Дата. Row 1: 238-2022-ППП.ТЧ, 12

объектов культурного наследия, предотвращение их разрушения или причинения им вреда.

Согласно предоставленной информации Управления Ставропольского края по сохранению и государственной охране объектов культурного наследия

№ 06-10 06-09 от 17.12.2021 года на территории земельного участка с кадастровым номером 26:30:010104:76 отсутствуют объекты культурного наследия, включенные в реестр, выявленные объекты культурного наследия.

Земельный участок с кадастровым номером 26:30:010104:76 непосредственно связан с земельным участком в границах территории объекта культурного наследия регионального значения «Государственная историко-культурная заповедная территория «Курортный лечебный парк», 1848 г., Ставропольский край, г. Ессентуки, Лечебный парк, поставленный на государственной учет и охрану постановлением главы администрации Ставропольского края от 01.11.1995 № 600 «О дополнении Списка памятников истории и культуры Ставропольского края, подлежащих государственной охране как памятников местного и республиканского значения, утвержденного решением крайисполкома от 01.10.1981 № 702».

Приказом управления от 11.01.2017 № 3 «Об утверждении границы территории и особых режимов использования земель в границах территории объекта культурного наследия регионального значения «Государственная историко-культурная заповедная территория «Курортный лечебный парк», 1848 г., Ставропольский край, г. Ессентуки, Лечебный парк», утверждены границы территории объекта культурного наследия.

Земельный участок с кадастровым номером 26:30:010104:76 попадает в защитные зоны следующих объектов культурного наследия регионального значения:

- «Государственная историко-культурная заповедная территория «Курортный лечебный парк», 1848 г., Ставропольский край, г. Ессентуки, Лечебный парк;
- «Особняк», 1901 г., Вокзальная, 3 (границы территории памятника не

Table with 6 columns: Имя, Фамилия, Должность, Место, Дата. Row 1: 238-2022-ППП.ТЧ, 13

Согласно номенклатуре ГОСТ25100-2011 грунты ИГЭ-III по разности относится к галечниковым грунтам неоднородным, водонасыщенным, слабоветреным, средней прочности.

Специфические грунты

В соответствии с СП 11-105-97 (часть III) в пределах участка работ к грунтам, обладающим специфическими свойствами, относятся техногенные образования (насыпные грунты).

Насыпные грунты распространены преимущественно в теле проектируемого строительства, залегают с поверхности и представлены грунтом земляного полотна. Вскрытая мощность насыпных грунтов до 1,5 м.

Насыпной грунт (грунт земляного полотна) представлен строительным мусором, остатками бетона, гравием, щебнем песком, местами с сульфитным заполнителем до 20-25% (слой I).

Геологические и инженерно-геологические процессы

В результате исследований здесь выявлены следующие геологические процессы, которые могут оказать влияние на строительство и эксплуатацию проектируемого сооружения:

- сейсмичность;
- подтоляемость.

Подземные воды были вскрыты 30.07.2019 г. на глубинах 4,0-6,0 метров, «зеркало» установившегося уровня воды зафиксировано 31.07.2019г. на глубинах 2,9-3,3м.

Территория участка изысканий расположена в сейсмическом районе

Расчетная сейсмичность площадки принимается по карте А (10%) - 8 баллов.

1.2.5. Оценка санитарно-экологического состояния окружающей среды  
Целью инженерно-экологических изысканий является оценка современного состояния и прогноза возможных изменений окружающей

Table with 6 columns: Имя, Фамилия, Должность, Место, Дата. Row 1: 238-2022-ППП.ТЧ, 10

Участок строительства не относится к особо охраняемым природным территориям Ставропольского края, но находится на территории где земли, водные объекты, леса и парки в пределах территории имеют ограниченный режим пользования, обусловленный требованиями режима округа санитарной (горно-санитарной) охраны.

Согласно схеме зон с особыми условиями использования территорий города курорта Ессентуки участок изысканий относится ко второй зоне округа горно- санитарной охраны курорта.

На участке изысканий отсутствуют скотомогильники, кладбища, сибиреземные захоронения, полигоны ТБО и их санитарно-защитные зоны. В недрах под участком предстоящих работ отсутствуют полезные ископаемые.

1.3. Современное использование территории

1.3.1. Планировочная структура территории

В настоящее время в границах проектирования I этапа входит Театральная площадь - главная площадь, которая находится в центре Ессентуков между входом и Лечебный парк и концертным залом имени Шаляпина. Здесь устраиваются концерты, фестивали, проходят народные гуляния. Главная достопримечательность площади - «поющие» фонтаны.

С северо-восточной стороны площади сооружена сцена, на которой выступают артисты в дни проведения массовых народных гуляний.

Проектируемая территория улицы Интернациональной состоит из проезжей части дороги с асфальтобетонным покрытием, по обеим сторонам которой размещены транспортные средства на всем ее протяжении. Ширина проезжей части дороги различная и колеблется от 10,0 м в районе Театральной площади до 11,8 м в северной части проектируемого участка. В средней части проезда, в районе Торговых рядов (ул. Интернациональная, 1А) ширина составляет 13,55 м.

Table with 6 columns: Имя, Фамилия, Должность, Место, Дата. Row 1: 238-2022-ППП.ТЧ, 13

утверджались);

- «Доходный дом», 1907 г., ул. Интернациональная, 1 (границы территории памятника не утверджались);

- «Дом Курмозовых», конец XIX в., ул. Интернациональная, 3 (приказом управления от 21.01.2015 № 17 границы территории памятника утверждены);

- «Дом Курмозовых», кон. XIX в. ул. Красноармейская, 11 (границы территории памятника не утверджались);

- «Дом магистра фармации, председателя Общества благоустройства Ессентуков И. С. Ткешелашвили», нач. XX в., ул. Интернациональная, 5 (границы территории памятника не утверджались);

- «Дом Косова с магазином Универсального торгового дома «Братья Косовы и Ко» и гостиницей «Донские номера», 1904 г., ул. Интернациональная, 11 (границы территории памятника не утверджались);

- «Дом Ф. С. Золотарева», нач. XX в., ул. Интернациональная, 12 (границы территории памятника не утверджались);

- «Дом И. А. Звягина», нач. XX в., ул. Интернациональная, 16 (антер В) (границы территории памятника не утверджались);

- «Дом А. Б. Шербакова», 1902 г., ул. Советская, 20 (границы территории памятника не утверджались);

- «Дом М. И. Шеховцова», 1910 г., ул. Советская, 18 (границы территории памятника не утверджались);

- Дом станичного атамана Н. В. Лисичкина», 1901 г., ул. Советская, 8 (границы территории памятника не утверджались);

- «Торговые ряды», 1912 г., ул. Интернациональная, 1А (границы территории памятника не утверджались);

- «Женское учебное заведение Н.Ф. Шидловской», 1903 г., Ставропольский край, г. Ессентуки, ул. Советская, 5 (границы территории памятника не утверджались);

- Дачи Л.К. Токарева и М.А. Войнова», 1899 г., ул. Советская, 7/9 (границы территории памятника не утверджались). В настоящее время здания с

Table with 6 columns: Имя, Фамилия, Должность, Место, Дата. Row 1: 238-2022-ППП.ТЧ, 16








СХЕМА РАСПОЛОЖЕНИЯ ОБЪЕКТОВ КУЛЬТУРНОГО НАСЛЕДИЯ



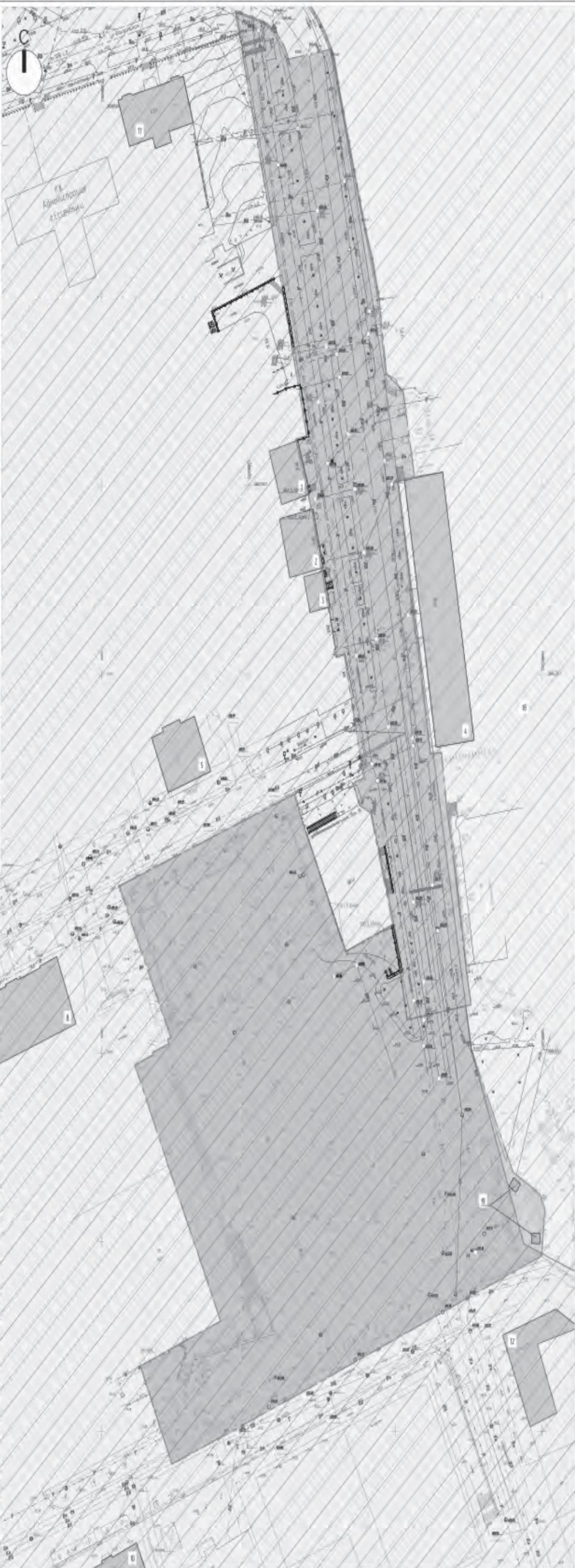
УСТОЙЧИВАЯ ДАННЫЕ И СОЗДАНИЯ

№ п/п	Наименование	Примечание
1	Дом Ф.С. Давыдова (начало XX века)	ул. Интернациональная 12
2	Дом И.А. Шенка (1910 г.)	ул. Интернациональная 4
3	Дом И.А. Шенка (начало XX века)	ул. Интернациональная 8, литер 2
4	Триумфальная арка (1912 г.)	ул. Интернациональная 34
5	Особняк "Зорана" (начало XX века)	ул. Гайдукская 4
6	Дом М.К. Воробьева (1910 г.)	ул. Гайдукская 18
7	Дом А.Е. Воробьева (1912 г.)	ул. Гайдукская 28
8	Искусственное водоемное сооружение (1913 г.)	ул. Гайдукская 5
9	Дом священника Иоанна Н.В. Воробьева (1911 г.)	ул. Гайдукская 8
10	Особняк (домовладение) архитектора-художника Сергея Павловича Воробьева (1917 г.)	ул. Гайдукская 5-
11	Домовладение (домовладение) архитектора-художника Сергея Павловича Воробьева (1918 г.)	ул. Гайдукская 3
12	Домовладение (1917 г.) (домовладение "Маша")	ул. Интернациональная 7
13	Дом Курочкина (начало XX века)	ул. Интернациональная 3, литер А1
14	Дом коллектива работников предприятия "Благоустройство" (Ессентуки) (СССР) (начало XX века)	ул. Интернациональная 5, литер А1
15	Дом Курочкина (начало XX века)	ул. Курочкинская 11
16	Дом Асбета с магазинчиком (начало XX века) (дом "Бригады Асбета" и "Домик Асбета") (1914 г.)	ул. Интернациональная 11
17	Особняк (1911 г.)	ул. Возвышения 3
18	Городской памятник-монументально-художественное сооружение "Храмный памятник" (1918 г.)	Ближневосточный храм, ул. Ессентуки, Дворцовый парк
Объекты, расположенные на территории Дворцового парка		
19	Двор 8 квартала (Городской памятник) (1918 г.)	
20	Триумфальная арка (1912 г.)	
21	Павильон (дворцовый памятник) (1917 г.)	
22	Дворцовый памятник (дворцовый памятник) (1917 г.)	
23	Павильон (дворцовый памятник) (1917 г.)	
24	Храмный памятник (дворцовый памятник) (1918 г.)	

УСЛОВНЫЕ ОБОЗНАЧЕНИЯ



ИП-102-01174-2	
Реставрация и благоустройство исторического центра г. Ессентуки	
№ п/п	Исполнитель
1	ИП-102-01174-2
2	ИП-102-01174-2
3	ИП-102-01174-2
4	ИП-102-01174-2
5	ИП-102-01174-2
6	ИП-102-01174-2
7	ИП-102-01174-2
8	ИП-102-01174-2
9	ИП-102-01174-2
10	ИП-102-01174-2
11	ИП-102-01174-2
12	ИП-102-01174-2
13	ИП-102-01174-2
14	ИП-102-01174-2
15	ИП-102-01174-2
16	ИП-102-01174-2
17	ИП-102-01174-2
18	ИП-102-01174-2
19	ИП-102-01174-2
20	ИП-102-01174-2
21	ИП-102-01174-2
22	ИП-102-01174-2
23	ИП-102-01174-2
24	ИП-102-01174-2



Составитель: [Имя], [Фамилия], [Инициалы]





**АДМИНИСТРАЦИЯ ГОРОДА ЕССЕНТУКИ  
СТАВРОПОЛЬСКОГО КРАЯ  
ПОСТАНОВЛЕНИЕ**

06.05.2022 г. Ессентуки № 2068

О назначении публичных слушаний по вопросу предоставления разрешения на условно разрешенный вид использования земельного участка с кадастровым (условным) номером 26:30:030348:ЗУ1, расположенного по адресу: Российская Федерация, Ставропольский край, город Ессентуки, ул. Вокзальная, в районе № 88

Рассмотрев письменное обращение Комитета по управлению муниципальным имуществом города Ессентуки о предоставлении разрешения на условно разрешенный вид использования земельного участка с кадастровым (условным) номером 26:30:030348:ЗУ1, расположенного по адресу: Российская Федерация, Ставропольский край, город Ессентуки, ул. Вокзальная, в районе № 88, территориальная зона «ИТ-5. Зона объектов улично-дорожной сети», руководствуясь статьей 39 Градостроительного кодекса Российской Федерации, Федеральным законом Российской Федерации от 06.10.2003 № 131-ФЗ «Об общих принципах организации местного самоуправления в Российской Федерации», статьями 25, 51 Устава муниципального образования городского округа город-курорт Ессентуки Ставропольского края, Положением об организации и проведении публичных слушаний по вопросам градостроительной деятельности на территории муниципального образования городского округа город-курорт Ессентуки, утвержденным решением Думы города Ессентуки от 26.06.2018 № 58, Правилами землепользования и застройки города Ессентуки, утвержденными постановлением администрации города Ессентуки от 28.01.2022 № 141, администрация города Ессентуки

**ПОСТАНОВЛЯЕТ:**

1. Назначить публичные слушания по вопросу предоставления разрешения на условно разрешенный вид использования земельного участка с кадастровым (условным) номером: 26:30:030348:ЗУ1, расположенного по адресу: Российская Федерация, Ставропольский край, город Ессентуки, ул. Вокзальная, в районе № 88. Вид условно разрешенного использования земельного участка площадью 192 кв.м — «объекты дорожного сервиса» (код-4.9.1) (далее — публичные слушания).

2. Информацию о проекте, подлежащем рассмотрению на публичных слушаниях, перечне информационных материалов к такому проекту, порядке и сроках проведения публичных слушаний по проекту, месте, дате открытия экспозиции, сроках проведения экспозиции, днях и часах посещения экспозиции, порядке и форме внесения предложений и замечаний по публичным слушаниям указать в информационном сообщении к данному постановлению.

3. Муниципальному бюджетному учреждению «Ессентуки сегодня» (Корчевный Ю.Ю.) опубликовать настоящее постановление в общественно-политической газете «Ессентукская панорама».

4. Отделу по организационным и кадровым вопросам администрации города Ессентуки разместить настоящее постановление на официальном сайте администрации города Ессентуки и Думы города Ессентуки в информационно-телекоммуникационной сети Интернет.

5. Контроль за выполнением настоящего постановления возложить на заместителя главы администрации города Ессентуки Чижика А.А.

6. Настоящее постановление вступает в силу со дня его официального опубликования.

Глава города Ессентуки

А.Ю. Некристов

Приложение  
к постановлению администрации  
города Ессентуки  
от 06.09.2022 № 2068

**ИНФОРМАЦИОННОЕ СООБЩЕНИЕ  
О ПРОВЕДЕНИИ ПУБЛИЧНЫХ СЛУШАНИЙ**

Администрация городского округа город-курорт Ессентуки в целях соблюдения прав и законных интересов жителей города Ессентуки информирует о проведении публичных слушаний в соответствии с Положением об организации и проведении публичных слушаний по вопросам градостроительной деятель-

ности на территории муниципального образования городского округа город-курорт Ессентуки, утвержденным решением Думы города Ессентуки от 26.06.2018 № 58 (далее — Положение).

Публичные слушания назначены: постановлением администрации города Ессентуки от 06.09.2022 года № 2068 «О назначении публичных слушаний по вопросу предоставления разрешения на условно разрешенный вид использования земельного участка с кадастровым (условным) номером 26:30:030348:ЗУ1, расположенного по адресу: Российская Федерация, Ставропольский край, город Ессентуки, ул. Вокзальная, в районе № 88».

Для ознакомления: Постановление о назначении публичных слушаний, проект, подлежащий рассмотрению на публичных слушаниях, и информационные материалы к нему размещены на официальном сайте администрации города Ессентуки и Думы города Ессентуки (<http://adm-essentuki.ru>) в разделе «Администрация», подраздел «Публичные слушания».

1. Информация о проекте, подлежащем рассмотрению на публичных слушаниях, и перечень информационных материалов к такому проекту.

Проект постановления подготовлен на основании письменного обращения Комитета по управлению муниципальным имуществом города Ессентуки по вопросу предоставления разрешения на условно разрешенный вид использования земельного участка с кадастровым (условным) номером 26:30:030348:ЗУ1, расположенного по адресу: Российская Федерация, Ставропольский край, город Ессентуки, ул. Вокзальная, в районе № 88, территориальная зона «ИТ-5. Зона объектов улично-дорожной сети», вид условно разрешенного использования «объекты дорожного сервиса» (код-4.9.1).

Перечень информационных материалов:

— Схема с указанием территории, в отношении которой проводятся публичные слушания (Приложение).

2. Информация о порядке и сроках проведения публичных слушаний по проекту, подлежащему рассмотрению на публичных слушаниях.

Порядок проведения публичных слушаний состоит из следующих этапов:

- оповещение о начале публичных слушаний;
- размещение проекта, подлежащего рассмотрению на публичных слушаниях, и информационных материалов к нему на официальном сайте и открытие экспозиции или экспозиций такого проекта;
- проведение экспозиции или экспозиций проекта, подлежащего рассмотрению на публичных слушаниях;
- проведение собрания или собрания участников публичных слушаний;
- подготовка и оформление протокола публичных слушаний;
- подготовка и опубликование заключения о результатах публичных слушаний.

Срок проведения публичных слушаний: по проектам решений о предоставлении разрешения на условно разрешенный вид использования земельного участка со дня оповещения жителей муниципального образования об их проведении до дня опубликования заключения о результатах публичных слушаний в соответствии с ч. 7 ст. 39 Градостроительного кодекса Российской Федерации не может быть более чем один месяц.

3. Информация о месте, дате и времени проведения экспозиции.

С 08.09.2022 по 22.09.2022, в будние дни с 16.00 до 18.00 по адресу: Ставропольский край, город Ессентуки, ул. Вокзальная, 33а, Управление архитектуры и градостроительства администрации города Ессентуки.

Дата и время проведения публичных слушаний: 23.09.2022 в 16.15 по адресу: Ставропольский край, город Ессентуки, улица Вокзальная, 33а, Управление архитектуры и градостроительства администрации города Ессентуки.

4. Информация о порядке, сроке и форме внесения участниками публичных слушаний предложений и замечаний, касающихся проекта, подлежащего рассмотрению на публичных слушаниях.

Участники публичных слушаний имеют право внести свои замечания и предложения в срок до 23.09.2022 в следующем порядке:

- в письменной или устной форме в ходе проведения собрания или собрания участников публичных слушаний;
- в письменной форме в адрес Комиссии по землепользованию и застройке муниципального образования городского округа город-курорт Ессентуки: Став-

ропольский край, город Ессентуки, улица Вокзальная, 33а, Управление архитектуры и градостроительства администрации города Ессентуки;

3) посредством записи в книге (журнале) учета посетителей экспозиции проекта, подлежащего рассмотрению на публичных слушаниях.

Замечания и предложения вносятся участниками публичных слушаний с указанием наименования проекта и четкой формулировкой сути замечания, предложения. Участники публичных слушаний в целях идентификации представляют сведения о себе: фамилия, имя, отчество (при наличии), дату рождения, адрес места жительства (регистрации) — для физических лиц; наименование, основной государственный регистрационный номер, место нахождения и адрес — для юридических лиц, с приложением документов, подтверждающих такие сведения.

Участники публичных слушаний, являющиеся правообладателями соответствующих земельных участков и (или) расположенных на них объектов капитального строительства и (или) помещений, являющихся частью указанных объектов капитального строительства, также представляют сведения соответственно о таких земельных участках, объектах капитального строительства, помещениях, являющихся частью указанных объектов капитального строительства, из Единого государственного реестра недвижимости и иные документы, устанавливающие или удостоверяющие их права на такие земельные участки, объекты капитального строительства, помещения, являющиеся частью указанных объектов капитального строительства.

Обработка персональных данных участников публичных слушаний осуществляется с учетом требований, установленных Федеральным законом «О персональных данных».

В случае выявления факта представления участником публичных слушаний недостоверных сведений внесенные им предложения и замечания не рассматриваются.

Контактное лицо: И.И. Куликов, Е.Ю. Смоль

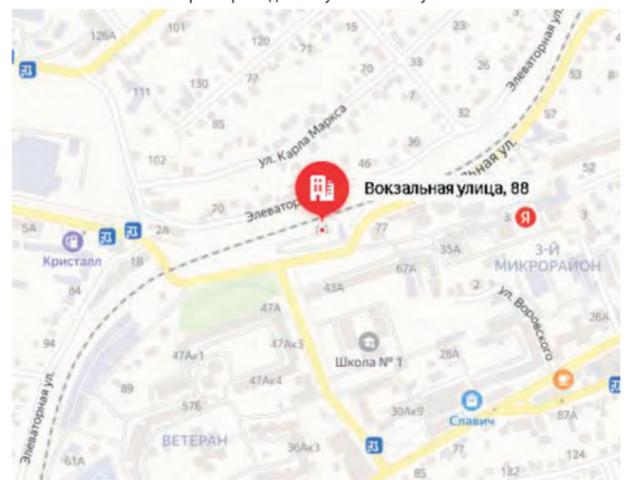
Телефон для справок 8 (87934) 6-33-55;

Управляющий делами администрации города Ессентуки

Н.Н. Попова

Приложение

Схема с указанием территории, в отношении которой проводятся публичные слушания



И.И. Куликов

**АДМИНИСТРАЦИЯ ГОРОДА ЕССЕНТУКИ  
СТАВРОПОЛЬСКОГО КРАЯ  
ПОСТАНОВЛЕНИЕ**

05.09.2022 г. Ессентуки № 2031

О назначении публичных слушаний по вопросу предоставления разрешения на условно разрешенный вид использования земельного участка, с кадастровым номером 26:30:020203:63, расположенного по адресу:

Российская Федерация, Ставропольский край, г. Ессентуки, ул. Гагарина, 23

Рассмотрев письменное обращение Попова К.С. о предоставлении разрешения на условно разрешенный вид использования земельного участка с кадастровым номером 26:30:020203:63, расположенного по адресу: Российская Федерация, Ставропольский край, г. Ессентуки, ул. Гагарина, 23, территориальная зона «О-1. Зона общественно-делового и коммерческого назначения», руководствуясь статьей 39 Градостроительного кодекса Российской Федерации, Федеральным законом Российской Федерации от 06.10.2003 № 131-ФЗ «Об общих принципах организации местного самоуправления в Российской Федерации», статьями 25, 51 Устава муниципального образования городского округа город-курорт Ессентуки Ставропольского края, Положением об организации и проведении публичных слушаний по вопросам градостроительной деятельности на территории муниципального образования городского округа город-курорт Ессентуки, утвержденным решением Думы города Ессентуки от 26.06.2018 № 58, Правилами землепользования и застройки города Ессентуки, утвержденными постановлением администрации города Ессентуки от 28.01.2022 № 141, администрация города Ессентуки

**ПОСТАНОВЛЯЕТ:**

1. Назначить публичные слушания по вопросу предоставления разрешения на условно разрешенный вид использования земельного участка с кадастровым номером 26:30:020203:63, расположенного по адресу: Российская Федерация, Ставропольский край, г. Ессентуки, ул. Гагарина, 23. Вид условно разрешенного использования земельного участка — «стационарное медицинское обслуживание» (код — 3.4.2); «дошкольное, начальное и среднее общее образование» (код-3.5.1); «среднее и высшее профессиональное образование» (код-3.5.2) (далее — публичные слушания).

2. Информацию о проекте, подлежащем рассмотрению на публичных слушаниях, перечне информационных материалов к такому проекту, порядке и сроках проведения публичных слушаний по проекту, месте, дате открытия экспозиции, сроках проведения экспозиции, днях и часах посещения экспозиции, порядке и форме внесения предложений и замечаний по публичным слушаниям указать в информационном сообщении к данному постановлению.

3. Муниципальному бюджетному учреждению «Ессентуки сегодня» (Ю.Ю. Корчевный) опубликовать настоящее постановление в общественно-политической газете «Ессентукская панорама».

4. Отделу по организационным и кадровым вопросам администрации города Ессентуки разместить настоящее постановление на официальном сайте администрации города Ессентуки и Думы города Ессентуки в информационно-телекоммуникационной сети Интернет.

5. Контроль за выполнением настоящего постановления возложить на заместителя главы администрации города Ессентуки Чижика А.А.

6. Настоящее постановление вступает в силу со дня его официального опубликования.

Глава города Ессентуки

А.Ю. Некристов

Приложение  
к постановлению администрации  
города Ессентуки  
от 05.09.2022 № 2031

**ИНФОРМАЦИОННОЕ СООБЩЕНИЕ  
О ПРОВЕДЕНИИ ПУБЛИЧНЫХ СЛУШАНИЙ**

Администрация города Ессентуки в целях соблюдения прав и законных интересов жителей города Ессентуки информирует о проведении публичных слу-

шаний в соответствии с Положением об организации и проведении публичных слушаний по вопросам градостроительной деятельности на территории муниципального образования городского округа город-курорт Ессентуки, утвержденным решением Думы города Ессентуки от 26.06.2018 № 58 (далее — Положение).

Публичные слушания назначены: постановлением администрации города Ессентуки от 05.09.2022 № 2031 «О назначении публичных слушаний по вопросу предоставления разрешения на условно разрешенный вид использования земельного участка с кадастровым номером 26:30:020203:63, расположенного по адресу: Российская Федерация, Ставропольский край, г. Ессентуки, ул. Гагарина, 23» (далее — Постановление).

Для ознакомления: Постановление о назначении публичных слушаний, проект, подлежащий рассмотрению на публичных слушаниях, и информационные материалы к нему размещены на официальном сайте администрации города Ессентуки и Думы города Ессентуки (<http://adm-essentuki.ru>) в разделе «Администрация», подраздел «Публичные слушания».

1. Информация о проекте, подлежащем рассмотрению на публичных слушаниях, и перечень информационных материалов к такому проекту

Проект постановления подготовлен на основании письменного обращения Попова К.С. по вопросу предоставления разрешения на условно разрешенный вид использования земельного участка, с кадастровым номером: 26:30:020203:63, расположенного по адресу: Российская Федерация, Ставропольский край, г. Ессентуки, ул. Гагарина, 23, территориальная зона «О-1. Зона общественно-делового и коммерческого назначения».

Перечень информационных материалов:

— Схема с указанием территории, в отношении которой проводятся публичные слушания (Приложение).

2. Информация о порядке и сроках проведения публичных слушаний по проекту, подлежащему рассмотрению на публичных слушаниях

Порядок проведения публичных слушаний состоит из следующих этапов:

- оповещение о начале публичных слушаний;
- размещение проекта, подлежащего рассмотрению на публичных слушаниях, и информационных материалов к нему на официальном сайте и открытие экспозиции или экспозиций такого проекта;
- проведение экспозиции или экспозиций проекта, подлежащего рассмотрению на публичных слушаниях;
- проведение собрания или собрания участников публичных слушаний;
- подготовка и оформление протокола публичных слушаний;
- подготовка и опубликование заключения о результатах публичных слушаний.

Срок проведения публичных слушаний: по проектам решений о предоставлении разрешения на условно разрешенный вид использования земельного участка со дня оповещения жителей муниципального образования об их проведении до дня опубликования заключения о результатах публичных слушаний в соответствии с ч. 7 ст. 39 Градостроительного кодекса Российской Федерации не может быть более чем один месяц.

Дата и время проведения публичных слушаний: 23.09.2022 в 16.00 по адресу: Ставропольский край, город Ессентуки, улица Вокзальная, 33а, Управление архитектуры и градостроительства администрации города Ессентуки.

3. Информация о месте, дате и времени проведения экспозиции С 08.09.2022 по 22.09.2022, в будние дни с 16.00 до 18.00 по адресу: Ставропольский край, город Ессентуки, ул. Вокзальная, 33а, Управление архитектуры и градостроительства администрации города Ессентуки.

4. Информация о порядке, сроке и форме внесения участниками публичных слушаний предложений и замечаний, касающихся проекта, подлежащего рассмотрению на публичных слушаниях

Участники публичных слушаний имеют право внести свои замечания и предложения в срок до 23.09.2022 в следующем порядке:

- в письменной или устной форме в ходе проведения собрания или собрания участников публичных слушаний;
- в письменной форме в адрес Комиссии по землепользованию и застройке

муниципального образования городского округа город-курорт Ессентуки: Ставропольский край, город Ессентуки, улица Вокзальная, 33а, Управление архитектуры и градостроительства администрации города Ессентуки;

3) посредством записи в книге (журнале) учета посетителей экспозиции проекта, подлежащего рассмотрению на публичных слушаниях.

Замечания и предложения вносятся участниками публичных слушаний с указанием наименования проекта и четкой формулировкой сути замечания, предложения. Участники публичных слушаний в целях идентификации представляют сведения о себе: фамилия, имя, отчество (при наличии), дату рождения, адрес места жительства (регистрации) — для физических лиц; наименование, основной государственный регистрационный номер, место нахождения и адрес — для юридических лиц, с приложением документов, подтверждающих такие сведения.

Участники публичных слушаний, являющиеся правообладателями соответствующих земельных участков и (или) расположенных на них объектов капитального строительства и (или) помещений, являющихся частью указанных объектов капитального строительства, также представляют сведения соответственно о таких земельных участках, объектах капитального строительства, помещениях, являющихся частью указанных объектов капитального строительства, из Единого государственного реестра недвижимости и иные документы, устанавливающие или удостоверяющие их права на такие земельные участки, объекты капитального строительства, помещения, являющиеся частью указанных объектов капитального строительства.

Обработка персональных данных участников публичных слушаний осуществляется с учетом требований, установленных Федеральным законом «О персональных данных».

В случае выявления факта представления участником публичных слушаний недостоверных сведений внесенные им предложения и замечания не рассматриваются.

Управляющий делами администрации города Ессентуки

Н.Н. Попова

Приложение

Схема с указанием территории, в отношении которой проводятся публичные слушания



И.И. Куликов

89/04 от 07.09.2022

## АНОНС

## Все на «Арбузник»!

10 сентября в Эссентуках на Театральной площади с 10.00 до 16.00 пройдет самый вкусный фестиваль «Арбузник».

Производители Ставрополя представят гостям и жителям курорта свои агротехнические достижения в выращивании арбузов, а также мясо-молочную продукцию, фрукты, овощи.

Мероприятие пройдет при поддержке Правительства края, Министерства экономического развития, Министерства сельского хозяйства, Комитета по пищевой и перерабатывающей промышленности, торговли и лицензированию Ставропольского края, администрации Эссентуков.



Сладкие, натуральные, спелые и просто красивые полосатые ягоды смогут эссентучане не только приобрести, но и поучаствовать в конкурсах, розыгрышах, послушать музыкальную программу, сделать фотографии на память. Организаторы развернут тематические подворья.

На выставке-ярмарке «Арбузник-2022» пройдет конкурс «Хлебный мир Ставрополя», который позволит выявить лучший округ по производству хлеба и обеспечению жителей хлебо-булочными изделиями. Победителям и лауреатам вручат дипломы и памятные подарки.

Охрану общественного порядка будут нести казацкие дружины и полицейские.

Не пропустите!

Фото из архива редакции

## БЕССМЕРТНЫЙ ПОЛК

## Вернулся победителем

Школьник из Эссентуков Даниил Яковенко стал победителем международного конкурса исследовательских работ «Правнуки победителей-2022». Церемония награждения состоялась в Доме журналиста в Санкт-Петербурге в годовщину окончания Второй мировой войны.

Первое место в номинации «Моя история» занял ученик 9-го класса МБОУ СОШ № 4 Даниил Яковенко. Исследовательскую работу он посвятил своему прадеду Деленковскому Ивану Антоновичу, который прожил непростую жизнь, храбро сражался за Родину во время Великой Отечественной войны. Иван Антонович был арестован по политическим мотивам, лишен офицерского звания и наград, и свой путь на фронте начал уже после того, как были сняты обвинения.

Международный конкурс исследовательских работ «Правнуки победителей», организованный Бессмертным полком России, в этом году проходил в четвертый раз. Лучшими в трех номинациях стали 8 школьников из разных уголков России, также эксперты приняли решение вручить два специальных приза. В этом году на конкурсе можно было поучаствовать в трех номинациях — «Моя история», «Мой фильм» и «Мое исследование». Номинация «Мое исследование» с этого года будет постоянной. В 2022 году она посвящена 80-летию начала битвы за Кавказ.

Как рассказала мама Даниила Елена Яковенко, исследовательская работа заняла много времени и была сопряжена с кропотливой работой. Неоднократно обращались по запросам в Министерство обороны России, изучали боевые журналы, сайты «Память народа», «Подвиг народа» и другие. В итоге работа Даниила сформировалась и была отправлена на суд жюри конкурса.

— Поездка в Санкт-Петербург для победителей была организована за счет принимающей стороны. Мы с сыном посетили иммерсивную выставку «Пропавшие в кинохронике», которая ознакомила с тем, как снимали кино и сохраняли на киноплёнке историю в тяжелые для страны годы Великой Отечественной войны. Также для финалистов провели творческий мастер-класс, во время которого прошла запись видеоклипа на одну из самых любимых патриотических песен — «Катюшу». Во время награждения Даниил получил поздравления от народной артистки России Светланы Крючковой. Вы не поверите, у нас не было ни минуты свободного времени, организаторы продумали все. Очень яркие эмоции остались, — поделилась Елена Яковенко.



Ставропольский край на протяжении четырёх лет входит в число регионов-лидеров по количеству участников. В 2019 году ученица лицея № 15 города Ставрополя Ксения Баскакова вошла в число федеральных победителей и прошла в шеренге Бессмертного полка по Красной площади в Москве. В 2020 году победителем стал школьник из Рыздвяного Максим Бушуев.



Деленковский Иван Антонович, родился в 1903 году в Белорусской ССР, Гродненская обл., г. Скидель. По воспоминаниям родных, умер от последствий ранений в 1944 году.

Иван Антонович был награжден медалью «За победу над Германией в Великой Отечественной войне 1941–1945 гг.», орденом Отечественной войны II степени.

Младший лейтенант Иван Деленковский во время Болховской наступательной операции (Орловская область), будучи комвзвода отряда разведки, 1 марта 1942 года с отрядом в количестве 80 человек обнаружил скрытое продвижение противника. Разведгруппа во главе с Деленковским немедленно организовала засаду и, подпустив противника на близкое расстояние, разгромила его. В это время со стороны группы поддержки противника был организован минометный огонь, а несколько самолетов стали бомбить разведгруппу Деленковского. Он был тяжело ранен, стал инвалидом, приставлен к награде — ордену Красного знамени, позже комиссован.

Материалы Анны БЕЛОУСОВОЙ  
Фото пресс-службы «Бессмертного полка России»

## ЗОЖ

25 сентября Эссентуки вновь станут спортивной столицей края. Забег «Защищая жизни» пройдет по самым красивым местам нашего города в курортной зоне.

## Готовимся к легкоатлетическому забегу

Пролегать он будет между старинными корпусами санаториев, Грязелечебницей, бюветами, фонтанами и прочими достопримечательностями. Дистанций будет несколько для разных степеней подготовки и возраста: 2, 5, 10, 21 и 42 километра. Кроме того, будут два маршрута на пять и десять километров для поклонников северной ходьбы.



— Хочу также отметить, что забег пройдет в память сотрудников правоохранительных органов, погибших при исполнении служебных обязанностей. И, конечно, поддержим наших ребят, кто сейчас отстаивает наш русский мир, — сообщил в своем Телеграм-канале глава города Александр Некристов.

Сейчас активно идет регистрация участников со всей страны. Организаторы предполагают, что в итоге в Эссентуки съедет до тысячи легкоатлетов.

— Такой интерес к этому виду спорта я связываю с тем, что люди хотят жить дольше и качественнее. Бег — одна из самых общедоступных физических активностей. Я сам много бегаю, и ощущение на забеге сродни тому, как артист стоит на сцене, а ему рукоплещет публика. Подобный массовый забег для бегуна-любителя и дает это неповторимое впечатление, — рассказал организатор забега Валентин Крутиков.

Предполагается, что этот день станет настоящим праздником не только для спортсменов, но и для зрителей. Весь день можно будет наблюдать за ходом состязания, яркие артисты города и региона будут создавать соответствующую событию атмосферу. Поэтому это станет отличным поводом провести таким образом выходной с семьей и близкими.

Для всех, кто только осваивает спортивную дисциплину и хочет разобраться в нюансах бега на различные дистанции, каждое воскресенье осуществляются открытые тренировки. Проводит их основатель школы бега «I love supersport KMV» и организатор забега «Защищая жизни» Валентин Крутиков. Ближайшая тренировка уже в это воскресенье — 11 сентября в 9.00.

Валерия ПЕТРОВА  
Фото пресс-службы администрации города Эссентуки

Четверг, 15 сентября

Table of TV programs for Thursday, September 15. Columns include channel names (e.g., 18.00 ВЕЧЕРНИЕ НОВОСТИ), program titles, and times.

Пятница, 16 сентября

Table of TV programs for Friday, September 16. Columns include channel names (e.g., 05.00 ТЕЛЕКАНАЛ «ДОРБОЕ УТРО»), program titles, and times.

Суббота, 17 сентября

Table of TV programs for Saturday, September 17. Columns include channel names (e.g., 06.00 ТЕЛЕКАНАЛ «ДОРБОЕ УТРО»), program titles, and times.

Воскресенье, 18 сентября

Table of TV programs for Sunday, September 18. Columns include channel names (e.g., 05.15 «06.10 ХИФ»), program titles, and times.

Четверг, 15 сентября

Table of TV programs for Thursday, September 15. Columns include channel names (e.g., 13.25 «ПРЕЗЫДИЕНТАЛЬНЫЕ ПРОИСШЕСТВИЯ»), program titles, and times.

Пятница, 16 сентября

Table of TV programs for Friday, September 16. Columns include channel names (e.g., 06.30 «УТРО РОССИИ»), program titles, and times.

Суббота, 17 сентября

Table of TV programs for Saturday, September 17. Columns include channel names (e.g., 05.10 Д/С «СТЕГО В СССР»), program titles, and times.

Воскресенье, 18 сентября

Table of TV programs for Sunday, September 18. Columns include channel names (e.g., 05.05 Т/С «ДЕЛЫТА. ПРОДОЛЖЕНИЕ»), program titles, and times.

Weather forecast for Thursday, September 15. Includes temperature ranges (e.g., +22, +24, +29) and icons for sun, clouds, and rain.

Weather forecast for Friday, September 16. Includes temperature ranges (e.g., +22, +27, +23, +18) and icons for sun, clouds, and rain.

Weather forecast for Saturday, September 17. Includes temperature ranges (e.g., +22, +21, +22, +22, +23, +18) and icons for sun, clouds, and rain.

Weather forecast for Sunday, September 18. Includes temperature ranges (e.g., +22, +24, +24, +29, +21, +22, +22, +23, +18) and icons for sun, clouds, and rain.

PERVYI logo and branding.

ROSSIA 1 ROSSIA logo and branding.

NTV logo and branding.

ROSSIA KULTURA logo and branding.

TSV-CENTR logo and branding.

REN REN TV logo and branding.

STS STS logo and branding.

PERVYI logo and branding.

ROSSIA 1 ROSSIA logo and branding.

NTV logo and branding.

ROSSIA KULTURA logo and branding.

TSV-CENTR logo and branding.

REN REN TV logo and branding.

STS STS logo and branding.

PERVYI logo and branding.

ROSSIA 1 ROSSIA logo and branding.

NTV logo and branding.

ROSSIA KULTURA logo and branding.

TSV-CENTR logo and branding.

REN REN TV logo and branding.

STS STS logo and branding.

PERVYI logo and branding.

ROSSIA 1 ROSSIA logo and branding.

NTV logo and branding.

ROSSIA KULTURA logo and branding.

TSV-CENTR logo and branding.

REN REN TV logo and branding.

STS STS logo and branding.

PERVYI logo and branding.

ROSSIA 1 ROSSIA logo and branding.

NTV logo and branding.

ROSSIA KULTURA logo and branding.

TSV-CENTR logo and branding.

REN REN TV logo and branding.

STS STS logo and branding.

ПАМЯТКА

# Соблюдение правил пожарной безопасности и действия в случае возникновения пожара

1. Умейте правильно оценить опасность возникновения пожара в своем доме или квартире. Убедитесь в исправности отопительных печей, электропроводки и электроприборов. Продумайте заранее свои действия при возникновении пожара и пути эвакуации.
2. Выбор средства борьбы с огнем. Вы располагаете многими средствами, позволяющими потушить огонь в самом начале: одеяла, грубая ткань, мешковина, вода в емкостях, земля.
3. Чистота и порядок. Дом, в котором царят чистота и порядок, более защищен от пожара. Слой пыли, пленки жира, старые вещи, загромождающие ваше жилище, способствуют быстрому распространению огня.
4. Храните химические вещества в прохладном и проветриваемом помещении, не допускайте нагревания аэрозольных баллончиков выше 40 градусов, не распрыскивайте их содержимое вблизи открытого огня, не разбирайте их и не давайте детям, не бросайте в огонь. Пустой баллончик способен взрываться также, как и полный. Всегда знакомьтесь с инструкцией по использованию, расположенной на всех средствах с наличием химических веществ.
5. Освободите ваши чердаки и гаражи от ненужных вещей.
6. Очистите территорию от всего ненужного.
7. Электропроводка и электроприборы должны быть исправны и соответствовать условиям эксплуатации. Электропроводка должна выполняться только квалифицированными мастерами. Электропроводка с поврежденной или ветхой изоляцией заменяется. Не устанавливайте вместо заводского плавкого предохранителя (пробки) самодельные устройства, это неизбежно нарушит контроль за исправностью электропроводки. Не перегружайте электросеть, включая одновременно слишком много электроприборов или несколько мощных электроприборов в одну розетку. Не располагайте электрообогреватели вблизи легко воспламеняющихся предметов (штор, покрывал и т.п.) и мебели. Не оставляйте электрообогреватели без присмотра или под присмотром детей, не допускайте их перегрева. В помещениях для скота используйте светильники с защитными колпаками, так как лампочки могут взрываться с разброшенными частями и попаданием их на сено, солому и т.п.
8. Эксплуатируйте телевизор в соответствии с инструкцией. При его установке обеспечьте хорошую вентиляцию задней панели, вдали от источников тепла. Внимание! Потрескивание и появление синеватого дыма свидетельствует, что разрыв электронно-лучевой трубки неизбежен. Немедленно отключите телевизор от сети.
9. Опасность на кухне  
Кухня в доме — объект повышенной пожарной опасности из-за наличия печи, газовых или электрических плит, других электроприборов.  
Газовые баллоны и установки. Вы несете ответственность за исправность газового оборудования внутри жилища. Убедитесь, что гибкий шланг плотно надет на кран и затянут хомут. Максимальный срок службы шланга — 4 года. Утечку газа можно обнаружить с помощью мыльной воды, нанесенной на стыки — при утечке образуются пузырьки, или по запаху вблизи места утечки.  
При обнаружении утечки газа запрещается: пользоваться открытым огнем (спички, свеча), включать или выключать электроприборы в помещении — это может вызвать появление искры в месте контактов и, как следствие, взрыв газа. Откройте все окна и двери для проветривания. По возможности закройте вентиль баллона, если причиной утечки является не он. Сообщите в службу газа. Если загорелся газ в месте утечки, не задувайте пламя, уберите рядом находящиеся горючие предметы и вещи, попытайтесь закрыть вентиль (кран), обернув руки мокрой тряпкой. Помните — пока горит газ, нет опасности взрыва. Немедленно вызовите пожарную охрану.  
Отопительные печи. Кладку печей должен производить специалист, соблюдая при этом предусмотренные размеры отступок и разделок, что предотвратит загорание деревянных строительных конструкций. Ежегодно осматривайте печи и дымовые трубы с целью выявления трещин в кладке, делайте при необходимости ремонт и обязательно побелку трубы в чердачном помещении, что позволит своевременно обнаружить трещины и выход из них дыма. Очищайте дымоходы, иначе возможно возгорание с выбросом скопившейся в них сажи. Не перекаливайте печи, лучше теплее оденьтесь. Запрещается производить растопку легко воспламеняющимися и горючими жидкостями (бензин, дизтопливо и т.п.). Не развешивайте белье над плитой и вблизи неё. Не оставляйте без присмотра или под контролем детей топящиеся печи. Следите за наличием и исправностью предтопочного листа из жести.  
Не оставляйте приготовляемую пищу на огне без присмотра. При загорании масла или жира не выливайте его в ведро с водой или раковину и не тушите его водой, это вызовет распространение огня по всей кухне. Накройте посуду с горящим маслом (жиром) крышкой или мокрой тряпкой, уберите её с на-

- гретельного прибора (плиты) и оставьте накрытой до полного охлаждения.
10. Курильщик в пьяном виде — это поджигатель. Не курите в постели. Затушите сигарету перед тем, как зайти в помещение для скота, дровяник, сеновал. В помещении имейте пепельницу из негорючего материала.
11. Пиротехника. Это искусство, доступное далеко не каждому. Не устраивайте любительских фейерверков. Некачественная пиротехника может привести к травмированию, а то и гибели при её применении. Наличие и разброс горящих частиц на большое расстояние от пиротехнических устройств при попадании на горючие материалы — это пожар.
12. Дети  
Оберегайте детей от пожара, знакомьте их с этой опасностью, контролируйте поведение и поступки. ПОМНИТЕ! Дети во всем подражают взрослым.
13. Если произошел пожар. Не забывайте, что в закрытом помещении первый враг для вас не огонь, а дым, который спит и душил.

**Что нужно делать:**

- сохранять хладнокровие;
- вызвать или послать вызвать пожарную охрану по телефону 01;
- бороться с пожаром в самом его начале, пытаться потушить не огонь, а то, что горит, используя подручные средства;
- если загорание собственными силами не удается ликвидировать, необходимо покинуть помещение, закрыть за собой открытые окна и двери, чтобы предотвратить приток свежего воздуха, способствующего усилению горения и распространения огня;
- проходить задымленное помещение нужно в зоне наименьшей концентрации дыма, чаще всего ближе к полу, при этом нужно закрыть рот и нос мокрой повязкой или платком;
- при эвакуации через оконный проем одноэтажного здания следует последовательно разбить стекло любым предметом (стул, табурет, цветочный горшок и т.п.), затем вынуть оставшиеся осколки стекла из рамы, обернув руки тканью, бросить наружу одеяло, коврик и т.п., чтобы не повредиться стеклом при эвакуации, и покинуть помещение;
- обязательно встретьте прибывших пожарных и информируйте их обо всех обстоятельствах возникновения пожара и месте его возникновения, принятых вами мерах и т.д.;
- не пытайтесь проникать повторно в горящее здание (помещение), чаще всего это заканчивается трагически;
- если на человеке загорелась одежда, нельзя бегать — горение только усиливается, нужно незамедлительно упасть и кататься по полу (земле) либо набросить на себя кусок плотной ткани, если есть рядом вода — использовать её. Однако, если горит не сама одежда, а пролитый на неё бензин, воду не применять!

**ПОМНИТЕ! При пожаре ищите детей в самых укромных местах, где они могут спрятаться, под кроватью, в шкафу, за шторой и т.д.**

14. Первые (подручные) средства для тушения и способы тушения различных веществ и материалов

Как правило, пожар начинается с незначительного очага горения. Тушение его в этот период не представляет большой трудности, если вы будете обладать необходимыми знаниями. Вода является универсальным средством для тушения пожара, ею тушатся изделия из дерева, ткань, бумага и т.п.

Запрещается тушить водой электропроводку и электроприборы под напряжением во избежание удара электрическим током. Тушение электропроводки и электроприборов водой возможно только после их обесточивания.

Небольшие горящие предметы надо немедленно накрыть плотными материалами до полного прекращения горения. Воду на тушение следует подавать из небольшой емкости типа ведра в очаг горения, избегая попадания испарений на лицо и другие части тела.

Земля (песок) применяются как для тушения материалов из дерева, так и легко воспламеняющихся жидкостей (бензина и т.п.).

Если загорелся телевизор, в первую очередь необходимо отключить его от сети, затем набросить плотное одеяло или ткань, а когда горение прекратится — проветрить комнату.

Обязательно нужно удалить всех из помещения, поскольку продукты горения пластмасс и полимеров очень токсичны.

**Помните, пожар легче предотвратить, чем потушить!**

В случае обнаружения пожара следует немедленно сообщить об этом по телефонам — 112 и 01, с мобильного тел. — 101 (звонок бесплатный).

**МКУ «УГОЧС» г. Ессентуки**

**АДМИНИСТРАЦИЯ ГОРОДА ЕССЕНТУКИ  
СТАВРОПОЛЬСКОГО КРАЯ**

05.09.2022 г. Ессентуки № 2027

О предоставлении разрешения на условно разрешенный вид использования земельного участка с кадастровым (условным) номером 26:30:070213:3: ЗУ1, расположенного по адресу: Российская Федерация, Ставропольский край, город Ессентуки, ул. Возрождения

Рассмотрев материалы публичных слушаний, проведенных по обращению комитета по управлению муниципальным имуществом города Ессентуки Ставропольского края о предоставлении разрешения на условно разрешенный вид использования земельного участка с кадастровым (условным) номером 26:30:070213:3: ЗУ1, расположенного по адресу: Российская Федерация, Ставропольский край, город Ессентуки, ул. Возрождения, территориальная зона «Ж-1. Зона индивидуальной жилой застройки», руководствуясь статьей 39 Градостроительного кодекса Российской Федерации, Федеральным законом Российской Федерации от 06.10.2003 № 131-ФЗ «Об общих принципах организации местного самоуправления в Российской Федерации», статьями 25, 51 Устава муниципального образования городского округа город-курорт Ессентуки Ставропольского края, Положением об организации и проведении публичных слушаний по вопросам градостроительной деятельности на территории муниципального образования городского округа город-курорт Ессентуки, утвержденным решением

**СВЕДЕНИЯ**

о поступлении средств на специальный избирательный счет кандидата, избирательного объединения и расходования этих средств, подлежащие обязательному размещению

Дополнительные выборы депутатов Думы города Ессентуки шестого созыва по одномандатным избирательным округам № 1, 5 и 9

По состоянию на 06.09.2022 В тыс. руб.

№ п/п	Фамилия, имя, отчество кандидата	Поступило средств				Израсходовано средств				Возвращено средств		
		всего	из них	пожертвования от юридических лиц на сумму, превышающую 25 тыс. рублей	пожертвования от граждан на сумму, превышающую 20 тыс. рублей	всего	из них финансовые операции по расходованию средств на сумму, превышающую 50 тыс. рублей	дата операции	сумма, тыс. руб.	Наименование жертвователя	сумма, тыс. руб.	основание возврата
1	2	3	4	5	6	7	8	9	10	11	12	13
1	Азарян Артур Владимирович	0,12					0,12					
2	Апарина Наталья Анатольевна	309,06	209,06	ООО СПЕЦЗАСТРОЙЩИК "ДОМ СТРОЙ ИНВЕСТ"			83,79					
3	Бескровная Дана Александровна	0,12					0,12					
4	Котенко Юрий Владимирович	50,00					50,00					
5	Мартынюк Дмитрий Вадинович	3,72					3,72					
6	Мелкумян Владимир Аркадьевич	3,72					3,72					
7	Титоян Эдгар Артавазович	382,44	282,44	ООО "АРТ-ТИ"			100,14					
8	Фалеева Ольга Владимировна	242,17			142,17	1	59,28					
9	Чилингарян Размик Сергеевич	0,12					0,12					
<b>Итого</b>		<b>991,47</b>	<b>491,50</b>		<b>142,17</b>	<b>1</b>	<b>301,01</b>		<b>0,00</b>			

Председатель территориальной избирательной комиссии города Ессентуки

(подпись, дата)

М.Ю. Некрасова

Утерянный диплом на имя Скорика Александра Самвеловича № 1126180027573, выданный Кисловодским государственным многопрофильным техникумом 31 января 2014 г., считать недействительным.

87/Ф от 02.09.2022

**ИЗВЕЩЕНИЕ О ПРОВЕДЕНИИ СОБРАНИЯ О СОГЛАСОВАНИИ МЕСТОПОЛОЖЕНИЯ ГРАНИЦЫ ЗЕМЕЛЬНОГО УЧАСТКА**

Кадастровым инженером Цой Т. М., являющимся работником юр. лица ООО «КАДАСТР-ПРОЕКТ», ПОЧТОВЫЙ адрес: Ставропольский край, г. Ессентуки, ул. Головенко, 43а, e-mail: t89280130508@yandex.ru, тел. 8-928-013-05-08, является членом СРО «Кадастровые инженеры юга» (номер в реестре СРО КИ 006 от 24.08.2016, сайт www.kades.ru), реестровый номер НП000935, № регистрации в государственном реестре лиц, осуществляющих кадастровую деятельность, 15993, в отношении земельного участка, расположенного по адресу: Ставропольский край, г. Ессентуки, садовое общество «Чернобылец», номер сада 73, выполняются кадастровые работы по уточнению местоположения границы и площади земельного участка с кадастровым номером 26:30:100201:135, расположенного в кадастровом квартале 26:30:100201. Заказчиком кадастровых работ является Бобриков Василий Владимирович, адрес проживания: Ставропольский край, гор. Ессентуки, ул. Чкалова, д. 29, тел.: 8-928-359-33-35.

Собрание заинтересованных лиц по поводу согласования местоположения границы состоится по адресу: Ставропольский край, г. Ессентуки, ул. Вокзальная, 35а 10 октября 2022 г. в 10 часов 00 минут. Возражения по проекту межевого плана и требования о проведении согласования местоположения границ земельных участков на местности принимаются с даты публикации по адресу: Ставропольский край, г. Ессентуки, ул. Вокзальная, 35а.

С проектом межевого плана земельного участка можно ознакомиться с даты публикации по адресу: Ставропольский край, г. Ессентуки, ул. Вокзальная, 35а.

Смежные земельные участки, с правообладателями которых требуется согласовать местоположение границы, расположены в кадастровом квартале 26:30:100201: 26:30:100201:74 Ставропольский край, г. Ессентуки, с/о «Чернобылец», № 74; Ставропольский край, г. Ессентуки, с/о «Чернобылец», № 72 (кадастровый номер не установлен); а также со всеми заинтересованными лицами (землепользователями, землевладельцами) смежных земельных участков, права которых могут быть затронуты в процессе проведения кадастровых работ в кадастровом квартале 26:30:100201.

При проведении согласования местоположения границ при себе необходимо иметь документ, удостоверяющий личность, а также документы о правах на земельный участок.

88/Ф от 05.09.2022

**АДМИНИСТРАЦИЯ ГОРОДА ЕССЕНТУКИ  
СТАВРОПОЛЬСКОГО КРАЯ**

**ПОСТАНОВЛЕНИЕ**

05.09.2022 г. Ессентуки № 2005

О мерах по обеспечению антитеррористической защищенности, общественной безопасности и безопасности дорожного движения в период подготовки и проведения в городе Ессентуки выставки-ярмарки «Арбузник»

В целях устранения предпосылок и условий, способствующих осуществлению террористической деятельности, предупреждения возможных террористических угроз, обеспечения правопорядка, общественной безопасности граждан и безопасности дорожного движения во время проведения мероприятия администрация города Ессентуки

**ПОСТАНОВЛЯЕТ:**

1. Запретить проезд автотранспорта, а также парковку транспортных средств, определив пешеходной зоной (за исключением спецавтотранспорта оперативных служб и автотранспорта, обеспечивающего проведение мероприятия):
  - 1.1. с 7.00 до 22.00 9 сентября 2022 г. участок улицы Кисловодской, от строения № 5 до улицы Интернациональной;
  - 1.2. с 7.00 до 19.00 10 сентября 2022 г.:
    - участок улицы Интернациональной, от улицы Вокзальной до улицы Кисловодской;
    - участок улицы Советской, от строения № 5 до улицы Интернациональной;
    - участок улицы Кисловодской, от улицы Володарского до улицы Интернациональной.

А.Ю. Некристов

Уважаемые наниматели жилых помещений в муниципальном жилищном фонде, комитет по управлению муниципальным имуществом города Ессентуки уведомляет вас о необходимости своевременно вносить плату за наем жилого помещения.

Плата за наем жилого помещения в квартирах муниципального жилищного фонда предусмотрена п. 3 ст. 67 Жилищного кодекса Российской Федерации от 29.12.2004.

В случае несвоевременного внесения платы за наем жилых помещений в муниципальном жилищном фонде и образования задолженности комитет по управлению муниципальным имуществом города Ессентуки будет вынужден обратиться в судебные органы за взысканием образовавшейся задолженности, с последующим расторжением договора социального найма.

**УВАЖАЕМЫЕ ПОСЕТИТЕЛИ!**

Отдел по вопросам миграции Отдела МВД России по г. Ессентуки осуществляет приём по вопросам предоставления всех государственных услуг ежедневно, со вторника по субботу с 9.00 до 18.00 (перерыв — с 13.00 до 14.00), четверг — с 14.00 до 20.00.

Кроме того, вы можете обратиться в многофункциональный центр предоставления государственных и муниципальных услуг по адресу: г. Ессентуки, ул. Вокзальная, 31а, по тел.: 8 (87934) 4-25-38, 4-86-06 для получения государственных услуг по выдаче паспорта гражданина Российской Федерации, загранпаспорта (в том числе нового поколения), регистрации по месту жительства и месту пребывания и постановке на миграционный учёт иностранных граждан и лиц без гражданства.

Государственные услуги по выдаче паспорта гражданина Российской Федерации, загранпаспорта (в том числе нового поколения), регистрации по месту жительства и месту пребывания, получению адресно-справочной информации, оформлению приглашений на въезд в Российскую Федерацию также могут быть вами получены в электронном виде через портал предоставления государственных услуг (gosuslugi.ru). Получите при этом 30% скидку при уплате государственной пошлины (для государственных услуг, по которым взимается пошлина).

По вопросу регистрации на портале государственных услуг вы можете обратиться в кабинет № 4 или получить консультацию по телефону 8 (87934) 6-54-40.

Материалы подготовила Анна БЕЛОУСОВА

**АКЦИЯ**

# Ессентучане написали «Диктант Победы»



К международной акции присоединились на двадцати одной городской площадке почти семь сотен жителей курорта.

ны знать. Знать, чтобы помнить, помнить, чтобы гордиться, — подчеркнул Александр Некристов.

Несмотря на то, что область вопросов ограничивалась временными рамками с 1939 по 1945 годы, они могли быть из со-

вершенно разных сфер — от отрывка из воспоминаний маршала И. Х. Баграмяна и легендарного подвига Юрия Смирнова до автора нетленных фронтовых произведений и разработчика миномета. В «Диктант Победы» организаторы добавили и региональный компонент. Так, жителям нашего субъекта, и Ессентуков в частности, необходимо было вспомнить, на какой самой высокой вершине России и Европы была расположена гостиница «Приют одиннадцати», или, в каком из ключевых городов СКФО установлен мемориал «Холодный родник».

Заполненные анкеты участников собраны и отправлены координаторами на места. Результат в частном порядке можно будет узнать уже через неделю, получив его на личную почту, указанную при регистрации.  
**Фото Виктора ВОЕВОДИНА**

Свои знания событий Второй мировой войны в день ее окончания 3 сентября проверили школьники, педагоги и все желающие, а также сотрудники администрации и глава города Александр Некристов.

За отведенное время — 45 минут — участникам необходимо было ответить на двадцать пять вопросов. Название подобных акций «диктант» уже со временем стало скорее понятием нарицательным. Поэтому большинство заданий было в тестовой форме, на несколько необходимо было дать свой ответ.

— Историю Родины, историю, которую писали подвигами на фронте и в тылу наши деды и прадеды, мы просто обяза-



**ГРАНТОВАЯ ПОДДЕРЖКА**

# Для творческого и культурного развития

Ессентукский хореограф-балетмейстер Янис Попов стал победителем и получателем гранта Президентского фонда культурных инициатив.

Янис Попов является генеральным директором «Центра творчества и хореографического искусства «Арго» и художественным руководителем образцового ансамбля танца «Дружба народов» в Ессентуках.

Проект, получивший грантовую поддержку «Народы России-2022», уже успешно реализуется.

— Он призван повысить интерес среди детей, подростков и молодежи к нашему культурному наследию, в котором заложены традиционные духовно-нравственные ценности народов России, — рассказывает Янис Георгиевич.

Проект включает в себя обучающие мероприятия по казачьим и кавказским танцам, основы классического танца для детей, подростков и молодежи города и региона, а также постановку народных и национальных танцев. В процесс уже вовлечено не менее 120 участников.

— Пусть это не очень большой грант, но он позволяет снять часть финансовой нагрузки с родителей и хореографов. Сейчас уже шьются дорогостоящие национальные костюмы на два танца, мастера в Дагестане изготавливают реквизит.



Я уверен, что наш проект сделает творческую жизнь в городе еще ярче, еще богаче, — признается балетмейстер.

Также полученные средства позволяют оплачивать мастер-классы лучших хореографов по кавказским танцам из соседних республик и занятия по актерскому мастерству от именитых деятелей культуры. Участники в рамках проекта дают сольные концерты на культурно-массовых мероприятиях Ессентуков и региона КМВ. Кроме того, воспитанники проекта «Народы России-2022» участвуют в фестивалях и конкурсах Ставропольского края, съемках передач на телевидении, художественных фильмов, клипов.

**Материалы Валерии ПЕТРОВОЙ**  
Фото из личного архива Я. Попова

**ПОДРОБНОСТИ**

# «Засветись» и запомни правила



Сотрудники Госавтоинспекции г. Ессентуки совместно с общественным советом при ОМВД провели инициативную акцию «Засветись!» на ледовой площадке «Наследие».

Участниками тематического мероприятия стали воспитанники секций фигурного катания и хоккея.

Автоинспекторы поздравили юных спортсменов с началом нового учебного года и напомнили о правилах, которые помогут им безопасно ориентироваться в дорожно-транспортной среде. Стражи правопорядка вручили детям световозвращающие элементы, призвали ребят быть заметными для водителей и внимательно переходить проезжую часть.

Заместитель начальника Отдела ГИБДД ОМВД России по г. Ессентуки подполковник

А. А. Шипилов провел инструктаж для родителей и педагогов. Он рассказал, как организовать поездку групп детей автобусами, а также обратил внимание на безопасность детей-пассажиров.



Подготовила Анна БЕЛОУСОВА

Редакция знакомится с письмами читателей, не вступая в переписку. Рукописи не рецензируются и не возвращаются. Ответственность за содержание и достоверность сведений в материалах и рекламных объявлениях несут авторы. Их точка зрения может не совпадать с позицией редакции. Рекламные материалы помечены надписью «На правах рекламы» или «Реклама». **Материалы принимаются не позднее 13.00 вторника до дня опубликования номера.**

**Главный редактор А.М. БЕЛОУСОВА**

Адрес редакции и учредителя: 357600, Ставропольский край, г. Ессентуки, ул. Вокзальная, 3, пом. 21, 25. Тел. (факс): 6-66-63, 6-20-05.  
Газета зарегистрирована в Управлении Федеральной службы по надзору в сфере связи, информационных технологий и массовых коммуникаций по Северо-Кавказскому федеральному округу. Свидетельство ПИ № ТУ26-00498 от 23 июля 2013 г.  
Адрес типографии: ООО «Тетраграф», 360024, КБР, г. Нальчик, 1-й промышленный проезд, 13а, тел. 8 (8662) 96-07-25, poligraf1905@mail.ru.  
Подписной индекс 29360. Свободная цена.  
Номер подписан 07.09.2022 в 18.00, по графику — 18.00. Заказ 624. Тираж 5300 экз.

УЧРЕДИТЕЛЬ:  
**МБУ «ЕССЕНТУКИ СЕГОДНЯ»**  
www.adm-essentuki.ru;  
e-mail: es-panorama@yandex.ru,  
estoday@mail.ru